

# ශ්‍රී ලංකා ප්‍රජාතාන්ත්‍රික සමාජවාදී ජනරජයේ ගැසට් පත්‍රය

අති විශේෂ

## இலங்கைச் சனநாயக சோசலிசக் குடியரசு வர்த்தமானப் பத்திரிகை

### அதிவிசேஷமானது

අංක 1748/11 - 2012 මාර්තු 06 වැනි අඟහරුවාදා - 2012.03.06  
1748/ 11 ஆம் இலக்கம் - 2012 ஆம் ஆண்டு மார்ச் மாதம் 06 ஆந்திகதி செவ்வாய்க்கிழமை

(අරසාங்கத்தின் அதிகாரத்துடன் பிரசுரிக்கப்பட்டது)

## பகுதி I : தொகுதி (I) - பொது

### அரசாங்க அறிவித்தல்கள்

2008 ஆம் ஆண்டின் 40 ஆம் இலக்க, தேசிய பொதுவழிகள் கட்டளைச் சட்டம்

8 ஆம் பிரிவின் கீழான கட்டளை

2008 ஆம் ஆண்டின் 40 ஆம் இலக்க, தேசிய பொது வழிகள் கட்டளைச் சட்டத்தின் 8 (1) ஆம் பிரிவின் கீழ் எனக்களிக்கப்பட்ட அதிகாரத்தின் பிரகாரம் துறைமுகங்கள் மற்றும் நெடுஞ்சாலைகள் அமைச்சர் மஹிந்த ராஜபக்ஷ ஆகிய நான், இவ் வட்டவணையில் குறிப்பிடப்பட்டுள்ள வீதிகள் தேசிய நெடுஞ்சாலைகள் ஆகுமெனப் பிரகடனம் செய்து இத்தால் கட்டளை இடுகிறேன்.

மஹிந்த ராஜபக்ஷ,  
துறைமுகங்கள் மற்றும் நெடுஞ்சாலைகள் அமைச்சர்.

துறைமுகங்கள் மற்றும் நெடுஞ்சாலைகள் அமைச்சர்,  
9 ஆவது மாடி,  
“செஞ்சிரிபாய”,  
பத்தரமுல்லை,  
2012, பெப்ரவரி 29.

### அட்டவணை

வீதியின் பெயர்

பிரிவு (கி. மீ)  
தொடக்கம் வரை

தென் மாகாணம் :

1. ஹுங்கம-தலாவ - மித்தெனிய வீதி பிரிவு (10) இன் கீழான தேவை - இணைப்பு 1	0.00	25.37
2. மெதமுலன - கோணதெனிய - தெபொக்காவ வீதி பிரிவு (10) இன் கீழான தேவை - இணைப்பு 2	0.00	11.72
3. தலாவ - தம்பரல்ல - ஹிங்குர வீதி பிரிவு (10) இன் கீழான தேவை - இணைப்பு 3	0.00	6.60
4. அம்பகொழுவெவ-மொறயாய - கோணதெனிய வீதி பிரிவு (10) இன் கீழான தேவை - இணைப்பு 4	0.00	4.23

2A

I கொடுக்க : (I) செட்டி - இலங்கைப் சனநாயக சோசலிசக் குடியரசு வர்த்தமானப் பத்திரிகை - 2012.03.06

பகுதி I : தொகுதி (I) - இலங்கைச் சனநாயக சோசலிசக் குடியரசு வர்த்தமானப் பத்திரிகை - அதி விசேஷமானது - 2012.03.06

## அட்டவணை

வீதியின் பெயர்

பிரிவு (கி. மீ)  
தொடக்கம் வரை

## தென் மாகாணம் :

5.	பொலொன்மாறுவ - பெலியத்தை வீதி பிரிவு (10) இன் கீழான தேவை - இணைப்பு 5	0.00	6.60
6.	தம்முல்ல - வீரகெற்றிய வீதி பிரிவு (10) இன் கீழான தேவை - இணைப்பு 6	0.00	10.10
7.	தங்காலை - சுதுறுபொக்குண - பெலியத்தை வீதி பிரிவு (10) இன் கீழான தேவை - இணைப்பு 7	0.00	8.76
8.	வலஸ்முல்லை - ஜூலம்பிட்டிய வீதி பிரிவு (10) இன் கீழான தேவை - இணைப்பு 8	0.00	13.10
9.	பெலியத்தை - கிரிந்த வீதி பிரிவு (10) இன் கீழான தேவை - இணைப்பு 9	0.00	13.87
10.	அம்பாந்தோட்டை - கொன்னொருவ - மீசுஹஜந்தூர வீதி பிரிவு (10) இன் கீழான தேவை - இணைப்பு 10	0.00	30.30

## மத்திய மாகாணம் :

1.	அட்டபாகே - துணுக்கேஉல்ல வீதி பிரிவு (10) இன் கீழான தேவை - இணைப்பு 11	0.00	7.62
----	---	------	------

திம்போல்கற்றிய

பெலமதுளைக்கு

வளகோட

எம்பிலிப்பிட்டி

மீர்த்தெனிய 25.37 கி.மீ

தலாவ

எம்பிலிப்பிட்டி - மீர்த்தெனிய வீதி (B-486)

ஹாங்கம் - தலாவ - மீர்த்தெனிய வீதி

பெலமதுளை - எம்பிலிப்பிட்டி - நோனகம் வீதி (A-018)

மீர்த்தெனிய - தலாவ - மீர்த்தெனிய வீதி (B-463)

வீரகெற்றிய - மீர்த்தெனிய வீதி (B-548)

அங்குணகொளபலஸ்ஸ

ஹாங்கம்

கி.மீ 0.0

ஹம்பாந்தோட்டைக்கு

இந்து சமுத்திரம்

கொழும்பு - காலி - ஹம்பாந்தோட்டை - வெள்ளவாய வீதி (A-002)

ஹாங்கம் - தலாவ - மீர்த்தெனிய தேசிய நெடுஞ்சாலை

4A

I கனோபை : (I) சேட்டை - இலங்கைப் சனநாயக சோசலிசக் குடியரசு வர்த்தமானப் பத்திரிகை - அதி விசேஷமானது - 2012.03.06  
பகுதி I : தொகுதி (I) - இலங்கைச் சனநாயக சோசலிசக் குடியரசு வர்த்தமானப் பத்திரிகை - அதி விசேஷமானது - 2012.03.06

இணைப்பு - 1

(iii) தேசிய நெடுஞ்சாலையின் சந்திகள் :

இல. சந்தியின் பெயர்	சங்கிலித் தொடர் கி. மீ.	வகை/சந்திகளுக்கு இணைக்கப்பட்ட வீதிகளின் உடைமை			
		இடது		வலது	
		வகை/ உடைமை	செல்லும் இடம்	வகை/ உடைமை	செல்லும் இடம்
1. ஹுங்கம்	0.000	தே. நெ.	தங்காலை	தே. நெ.	நோனகம்
2. பள்ளரொட்டே	5.370	பி. ச. வீதி	எத்பட்டுவ	பி. ச. வீதி	ஹந்துன்கொட்டுவ
3. அங்குணகொளபலஸ்ஸ	8.670	தே. நெ.	ரன்ன	-	-
4. அங்குணகொளபலஸ்ஸ	9.070	-	-	தே. நெ.	வற்றிய
5. அழுத்வெவ	9.470	மா. ச. வீதி	உடயால	-	-
6. புவலியார	16.270	பி. ச. வீதி	தளடியாய	பி. ச. வீதி	உஸ்வெவ
7. தெபொக்காவ	19.520	மா. ச. வீதி	வீரகெற்றிய	-	-
8. முறப்பொல	21.170	-	-	மா. ச. வீதி	தம்பரல்ல
9. தலாவ	21.870	பி. ச. வீதி	ஒகந்தயாய	-	-
10. தலாவ	22.170	-	-	மா. ச. வீதி	காக்கன்கொட
11. தலாவ	23.670	-	-	பி. ச. வீதி	கூடகொட
12. மித்தெனிய	25.370	தே. நெ.	வீரகெற்றிய	தே. நெ.	பணாமுர

\* தே. நெ. - தேசிய நெடுஞ்சாலை, மா. ச. வீதி - மாகாண சபை வீதி, பி. ச. வீதி, பிரதேச சபை வீதி.

(iv) வீதி அங்கங்கள் :

(அ) மதகுகள் :

மதகுகளின் வகையும்	எண்ணிக்கை
வதியும் குழாய்கள்	23
பெட்டி	39

(ஆ) பாலங்கள் :

இல.	பாலத்தின் இல.	பாலத்தின் பெயர்	ஆற்றின்/அருவியின் பெயர்	நீளம் (மீ)	வகை	வண்டிப் பாதை அகலம் (மீ)
1.	17/1	-	அழுத்வெவ	19.00	கொன்கிறீட்	4.60
2.	10/2	-	புவலியார்	9.00	கொன்கிறீட்	4.80

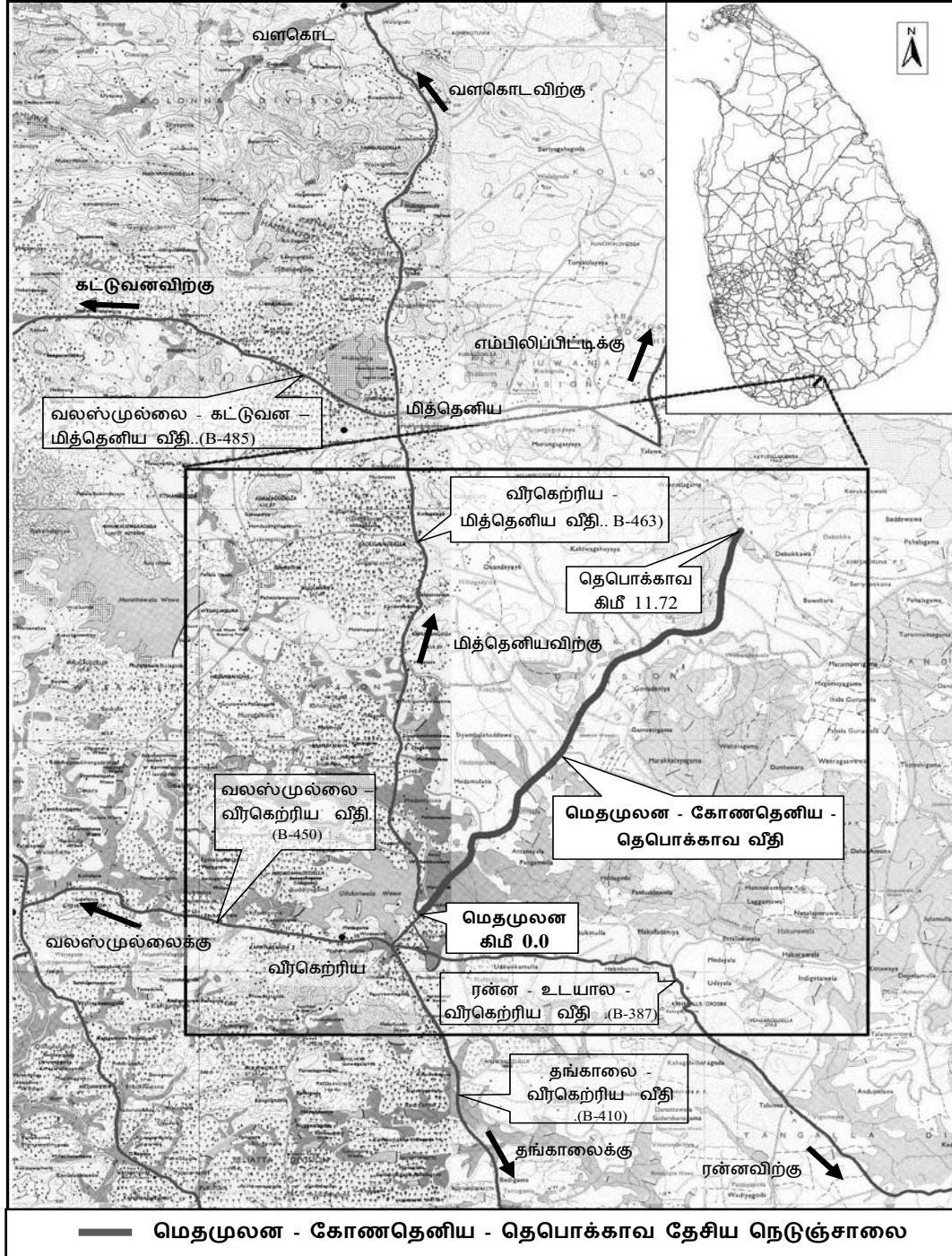
(v) பாதையின் நீள அகலம் முறையே , 25.370 கி.மீ மற்றும் 14.13 மீற்றர் ஆகும்.

(vi) தேசிய நெடுஞ்சாலையின் அறிமுகமாகும் பெயர் : ஹுங்கம் தலாவ மித்தெனிய வீதி.

இணைப்பு - 2

மெதமுலன - கோணதெனிய - தெபொக்காவ தேசிய நெடுஞ்சாலையைக் குறிப்பிடும் நிலப்பரப்பின் திட்டப்படம்.

- (i) மாகாணம் : தென்மாகாணம்
- (ii) மாவட்டம் : ஹம்பாந்தோட்டை



6A

I කොටස : (I) ඡේදය - ශ්‍රී ලංකා ප්‍රජාතාන්ත්‍රික සමාජවාදී ජනරජයේ අති විශේෂ ගැසට් පත්‍රය - 2012.03.06  
 ප්‍රති I : தொகுதி (I) - இலங்கைச் சனநாயக சோசலிசக் குடியரசு வர்த்தமானப் பத்திரிகை - அதி விசேஷமானது - 2012.03.06

இணைப்பு - 2

(iii) தேசிய நெடுஞ்சாலையின் சந்திகள் :

இல. சந்தியின் பெயர்	சங்கிலித் தொடர் கி. மீ.	வகை/சந்திகளுக்கு இணைக்கப்பட்ட விதிகளின் உடைமை			
		இடது		வலது	
		வகை/ உடைமை	செல்லும் இடம்	வகை/ உடைமை	செல்லும் இடம்
1. மெதமுலன	0.000	* தே. நெ.	மின்தெனிய	தே. நெ.	வீரகெற்றிய
2. பெங்கிரிவத்த	2.500	-	-	மா. ச. வீதி	வீரகெற்றிய
3. 3 ஆம் கட்டை	5.000	-	-	மா. ச. வீதி	மொறயாய
4. அழுத்தடை	6.500	-	-	மா. ச. வீதி	மொறயாய
5. குடாபிபுலை	7.150	-	-	பி. ச. வீதி	தலாவ
6. வேகந்தவல	8.700	-	-	பி. ச. வீதி	வேகந்தவல
7. தெபொக்காவ	11.7 20	மா. ச. வீதி	மித்தெனிய	மா. ச. வீதி	ஹுங்கம

\* தே. நெ.- தேசிய நெடுஞ்சாலை, மா. ச. வீதி - மாகாண சபை வீதி, பி. ச. வீதி, பிரதேச சபை வீதி.

(iv) வீதி அங்கங்கள் :

(அ) மதுகுகள் :

மதுகுகளின் வகையும்	எண்ணிக்கை
குழாய்கள்	18
பெட்டி	14

(ஆ) பாலங்கள் :

இல.	பாலத்தின் இல.	பாலத்தின் பெயர்	ஆற்றின்/அருவியின் பெயர்	நீளம் (மீற்றர்)	வகை	வண்டிப் பாதை அகலம் (மீற்றர்)
1.	8/3	-	முறுத்தவெல அருவி	8.50	கொன்கிறீட்	3.50

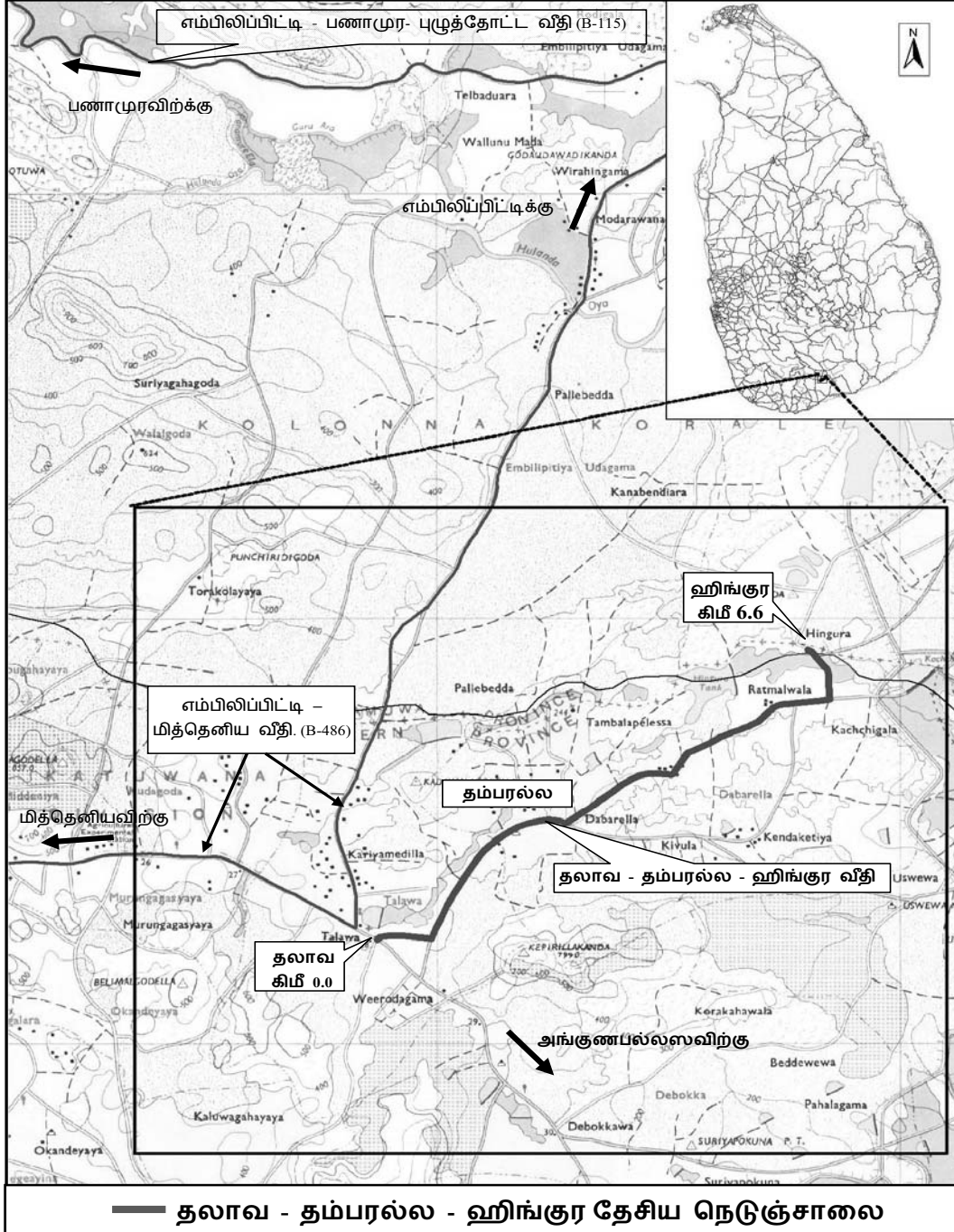
(v) பாதையின் நீள அகலம் முறையே : 11.7 20 கி. மீற்றும் 12.13 மீற்ற ஆகும்.

(vi) தேசிய நெடுஞ்சாலையின் அறிமுகமாகும் பெயர் : மெதமுலன - கோணதெனிய - தெபொக்காவ வீதி.

இணைப்பு - 3

தலாவ - தம்பரல்ல - ஹிங்குர தேசிய நெடுஞ்சாலையைக் குறிப்பிடும் நிலப்பரப்பின் திட்டப்படம்

- (i) மாகாணம் : தென்மாகாணம்
- (ii) மாவட்டம் : ஹம்பாந்தோட்டை



8A

I කොටස : (I) ඡේදය - ශ්‍රී ලංකා ප්‍රජාතාන්ත්‍රික සමාජවාදී ජනරජයේ අති විශේෂ ගැසට් පත්‍රය - 2012.03.06  
 ප්‍රති I : தொகுதி (I) - இலங்கைச் சனநாயக சோசலிசக் குடியரசு வர்த்தமானப் பத்திரிகை - அதி விசேஷமானது - 2012.03.06

இணைப்பு - 3

(iii) தேசிய நெடுஞ்சாலையின் சந்திகள் :

இல.	சந்தியின் பெயர்	சங்கிலித் தொடர் கி. மீ.	வகை/சந்திகளுக்கு இணைக்கப்பட்ட வீதிகளின் உடைமை			
			இடது		வலது	
			வகை/ உடைமை	செல்லும் இடம்	வகை/ உடைமை	செல்லும் இடம்
1.	தலாவ	0.000	மா.ச. வீதி	மின்தெனிய	மா.ச. வீதி	ஹாங்கம
2.	ரத்மல்வள	2.800	-	-	பி.ச. வீதி	தம்பரல்ல
3.	ரத்மல்வள	5.900	-	-	பி.ச. வீதி	சந்தகற்றிய
4.	ரத்மல்வள	6.200	-	-	பி.ச. வீதி	உஸ்வெவ
5.	ஹிங்குர	6.600	-	-	மா.ச. வீதி	ஹம்மில்லகற்றிய

\* தே. நெ - தேசிய நெடுஞ்சாலை, மா.ச.வீதி - மாகாண சபை வீதி - பி.ச.வீதி, - பிரதேச சபை வீதி.

(iv) வீதி அங்கங்கள் :

(அ) மதகுக்கள் :

மதகுக்களின் வகை	எண்ணிக்கை
கியும் குழாய்கள்	21
பெட்டி	07

(ஆ) பாலங்கள் :

இல.	பாலத்தின் இல.	பாலத்தின் பெயர்	ஆற்றின்/அருவியின் பெயர்	நீளம் (மீர்)	வகை	வண்டிப் பாதை அகலம் (மீர்)
	-	-	-	-	-	-

(v) பாதையின் நீள அகலம் முறையே. 6.60 கி.மீற்றர் மற்றும் 12.40 மீற்றர் ஆகும்.

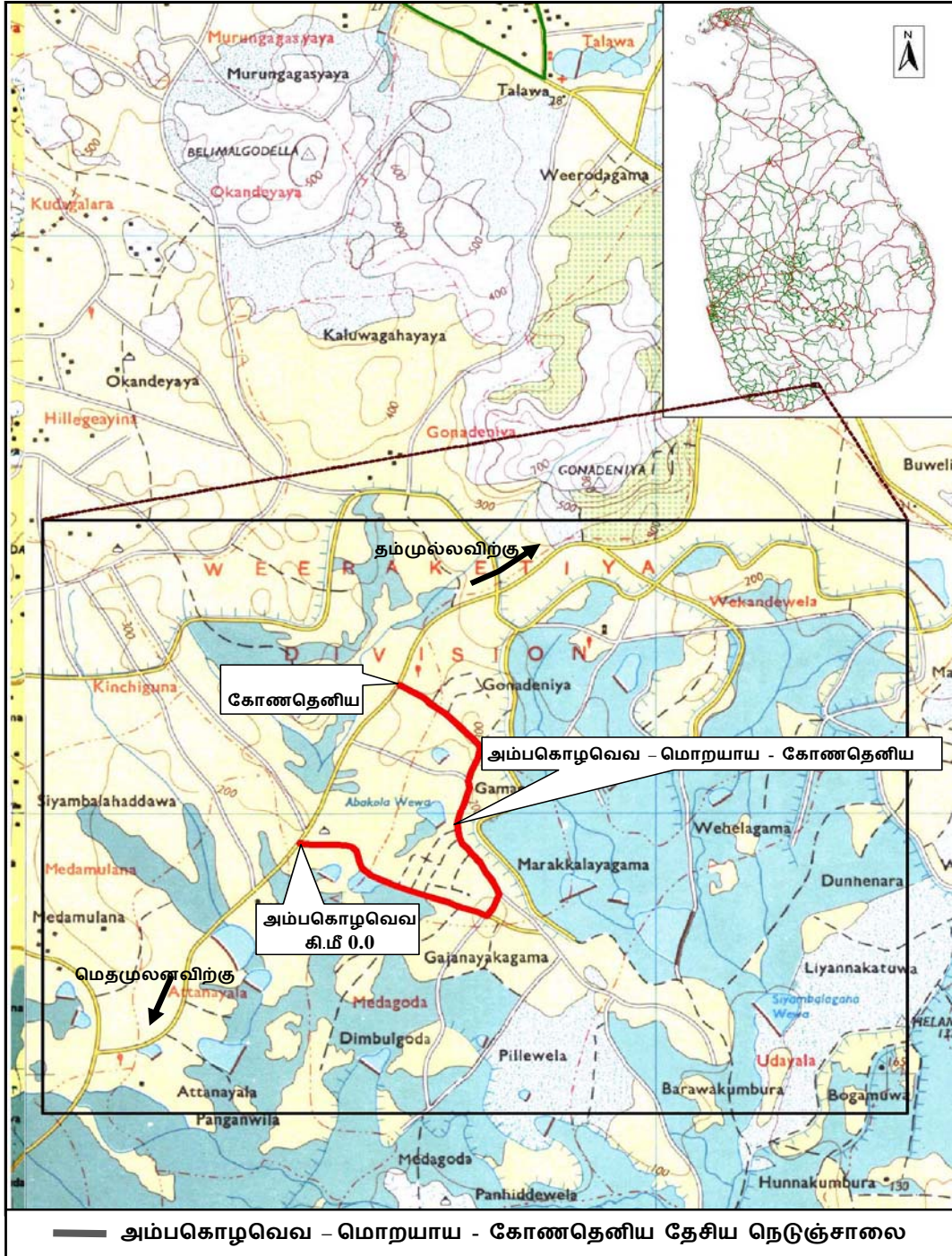
(vi) தேசிய நெடுஞ்சாலையின் அறிமுகமாகும் பெயர் : தலாவ - தம்பரல்ல - ஹிங்குர வீதி.



இணைப்பு - 4

அம்பகொழுவெவ - மொறயாய - கோணதெனிய தேசிய நெடுஞ்சாலையைக் குறிப்பிடும் நிலப்பரப்பின் திட்டப்படம்

- (i) மாகாணம் : தென்மாகாணம்
- (ii) மாவட்டம் : ஹம்பாந்தோட்டை



10A

I கனோபை : (I) சேடீய - இ லங்கைச் சனநாயக சோசலிசக் குடியரசு வர்த்தமானப் பத்திரிகை - அதி விசேஷமானது - 2012.03.06

பகுதி I : தொகுதி (I) - இலங்கைச் சனநாயக சோசலிசக் குடியரசு வர்த்தமானப் பத்திரிகை - அதி விசேஷமானது - 2012.03.06

இணைப்பு - 4

(iii) தேசிய நெடுஞ்சாலையின் சந்திகள் :

இல.	சந்தியின் பெயர்	சங்கிலித் தொடர் கி. மீ.	வகை/சந்திகளுக்கு இணைக்கப்பட்ட வீதிகளின் உடைமை			
			இடது/		வலது/	
			வகை/ உடைமை	செல்லும் இடம்	வகை/ உடைமை	செல்லும் இடம்
1.	அம்பகொழுவெவ	0.000	மா.ச. வீதி*	தம்முல்ல	மா. ச. வீதி*	மெதமுலன
2.	மொறயாய	1.700	-	-	பி. ச. வீதி	நய்கல போகம்
3.	கோணதெனிய	4.230	மா.ச.வீதி	மெதமுலன	மா. ச. வீதி	தம்முல்ல

\* தே. நெ - தேசிய நெடுஞ்சாலை, மா. ச. வீதி - மாகாண சபை வீதி, பி. ச. வீதி - பிரதேச சபை வீதி.

(iv) வீதி அங்கங்கள் :

(அ) மதகுகள் :

மதகுகளின் வகையும்	எண்ணிக்கை
கியும் குழாய்கள்	09
பெட்டி	06

(ஆ) பாலங்கள் :

இல.	பாலத்தின் இல.	பாலத்தின் பெயர்	ஆற்றின்/அருவியின் பெயர்	நீளம்	வகை (மீற்றர்)	வண்டிப் பாதை அகலம் (மீற்றர்)
	-	-	-	-	-	-

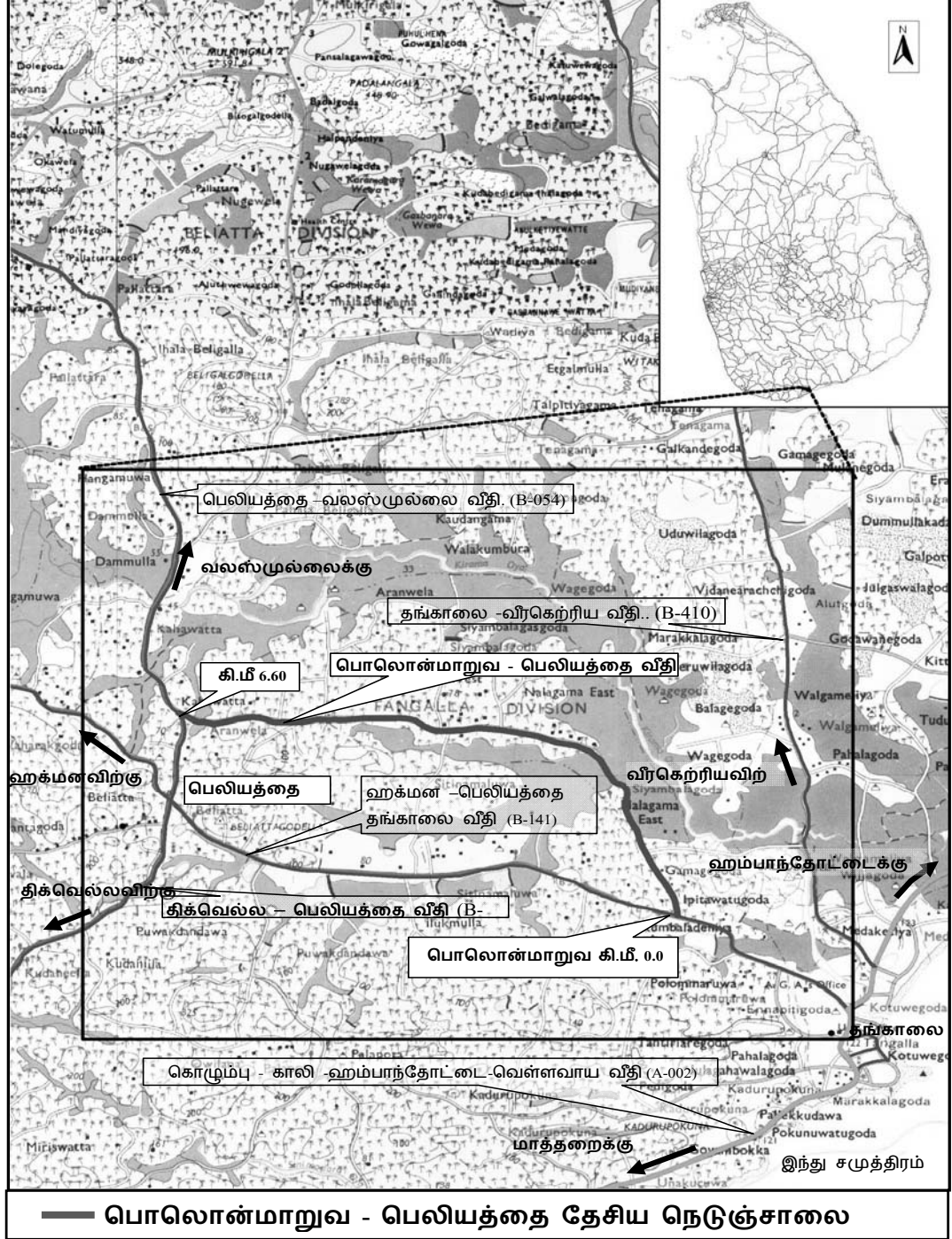
(v) பாதையின் நீள அகலம் முறையே , 4.230 கி. மீற்றர் மற்றும் 11.66 மீற்றர் ஆகும்.

(vi) தேசிய நெடுஞ்சாலையின் அறிமுகமாகும் பெயர் : அம்பகொழுவெவ - மொறயாய - கோணதெனிய வீதி.

இணைப்பு - 5

பொலொன்மாறுவ - பெலியத்தை தேசிய நெடுஞ்சாலையைக் குறிப்பிடும் நிலப்பரப்பின் திட்டப்படம்

- மாகாணம் : தென்மாகாணம்
- மாவட்டம் : ஹம்பாந்தோட்டை



12A

I கோவை : (I) தேடி - இலங்கைப் சனநாயக சோசலிசக் குடியரசு வர்த்தமானப் பத்திரிகை - 2012.03.06

பகுதி I : தொகுதி (I) - இலங்கைச் சனநாயக சோசலிசக் குடியரசு வர்த்தமானப் பத்திரிகை - அதி விசேஷமானது - 2012.03.06

இணைப்பு - 5

(iii) தேசிய நெடுஞ்சாலையின் சந்திகள் :

இல.	சந்தியின் பெயர்	சங்கிலித் தொடர் கி. மீ.	வகை/சந்திகளுக்கு இணைக்கப்பட்ட வீதிகளின் உடைமை			
			இடது		வலது	
			வகை/ உடைமை	செல்லும் இடம்	வகை/ உடைமை	செல்லும் இடம்
1.	பொலொன்மாறுவ	0.000	தே. நெ.	பெலியத்தை	தே. நெ.	தங்காலை
2.	அரன்வெல	5.250	-	-	பி. ச. வீதி	தம்புல்ல
3.	அரன்வெல	5.400	-	-	பி. ச. வீதி	சுஹவத்த
4.	ஹத்தோதிய	6.000	பி. ச. வீதி	தங்காலை வீதி	-	-
5.	பெலியத்தை	6.480	பி. ச. வீதி	பஸ் தரிப்பிடம்		-
6.	பெலியத்தை	6.600	தே.நெ	பெலியத்தை	தே.நெ	வலன்முல்ல

\* தே. நெ- தேசிய நெடுஞ்சாலை, மா. ச. வீதி - மாகாண சபை வீதி, பி. ச. வீதி - பிரதேச சபை வீதி.

(iv) வீதி அங்கங்கள் :

(அ) மதகுகள் :

மதகுகளின் வகையும்	எண்ணிக்கை
கியும் குழாய்கள்	02
பெட்டி	10

(ஆ) பாலங்கள் :

இல.	பாலத்தின் இல.	பாலத்தின் பெயர்	ஆற்றின்/அருவியின் பெயர்	நீளம் (மீற்றர்)	வகை	வண்டிப் பாதை அகலம் (மீற்றர்)
1.	2/3	பொலொன்மாறுவ	கிரம ஓயா	6.1	கொன்கிரீட்	3.30

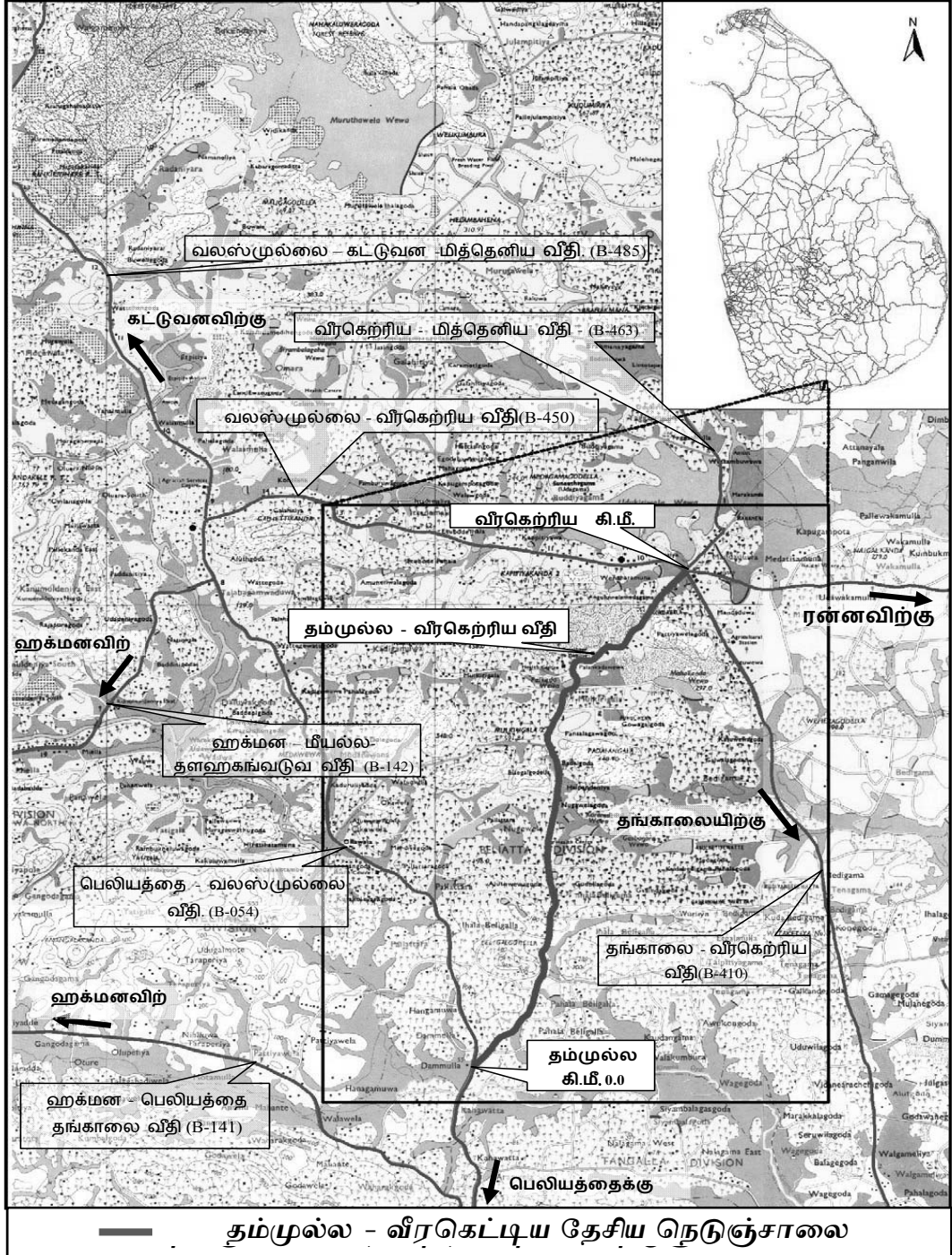
(v) பாதையின் நீள அகலம் முறையே , 6.60 கி.மீற்றர் மற்றும் 8.360 மீற்றர் ஆகும்.

(vi) தேசிய நெடுஞ்சாலையின் அறிமுகமாகும் பெயர் : பொலொன்மாறுவ - பெலியத்தை வீதி.



தம்முல்ல - வீரகெட்டிய தேசிய நெடுஞ்சாலையைக் குறிப்பிடும் நிலப்பரப்பின் திட்டப்படம்

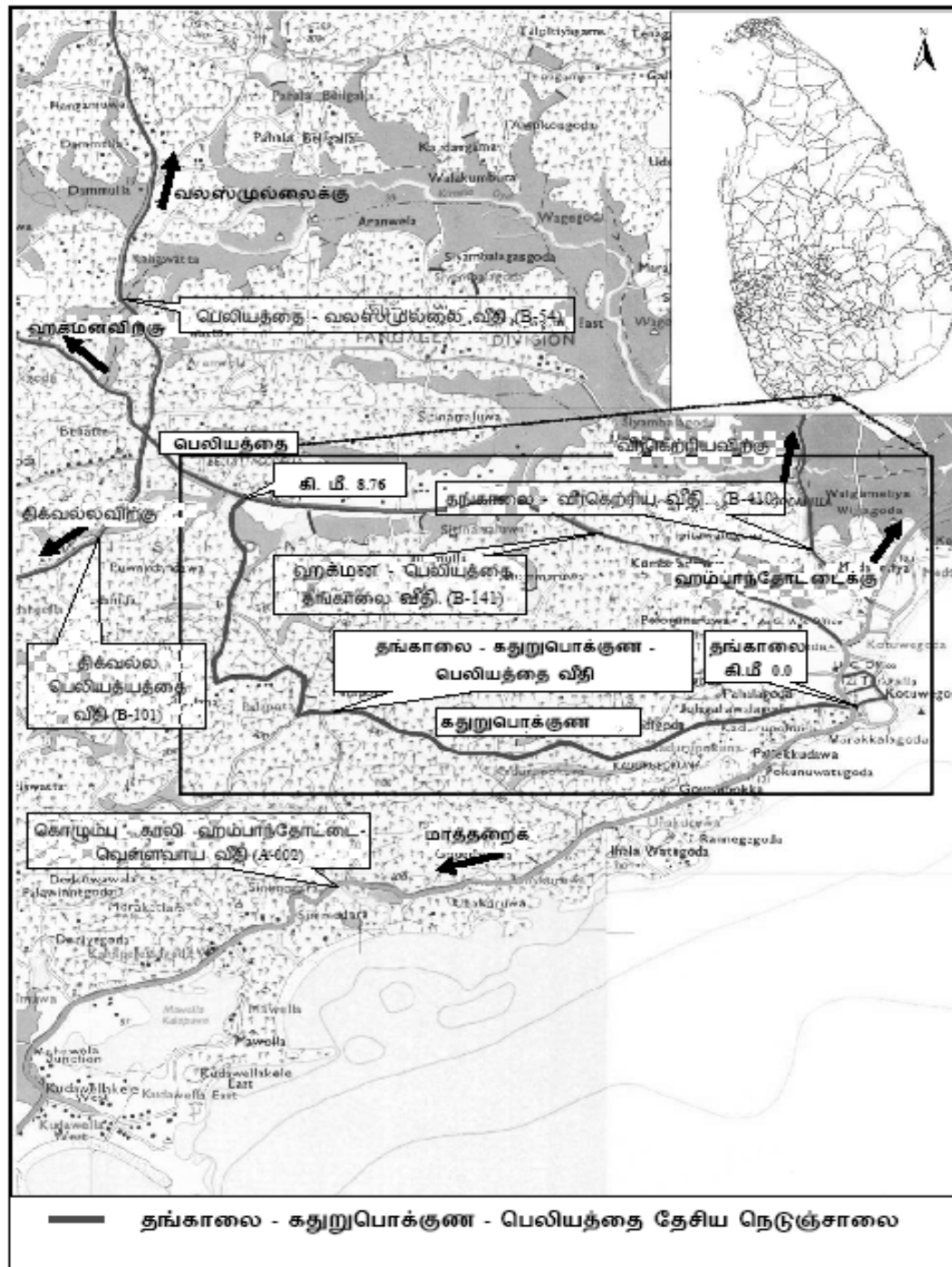
- (i) மாகாணம் : தென் மாகாணம்
- (ii) மாவட்டம் : அம்பாந்தோட்டை





தங்காலை - கதுறுபொக்குள - பெலியத்தை தேசிய நெடுஞ்சாலையைக் குறிப்பிடும் நிலப்பரப்பின் திட்டப்படம்

- (i) மாகாணம் : தென்மாகாணம்  
(ii) மாவட்டம் : ஹம்பாந்தோட்டை



(iii) தேசிய நெடுஞ்சாலையின் சந்திகள் :

இல.	சந்தியின் பெயர்	சங்கிலித் தொடர் கி. மீ.	வகை/சந்திகளுக்கு இணைக்கப்பட்ட விதிகளின் உடைமை			
			இடது		வலது	
			வகை/ உடைமை	செல்லும் இடம்	வகை/ உடைமை	செல்லும் இடம்
1.	துங்காலை	0.000	தே. நெ. *	மாத்தறை	தே. நெ.	அம்பாந்தோட்டை
2.	துங்காலை	0.300	பி. ச. வீதி	மாத்தறை வீதி	-	-
3.	துங்காலை	0.350	-	-	பி. ச. வீதி	துங்காலை நகரம்
4.	துங்காலை	0.550	-	-	பி. ச. வீதி	பெலியத்தை வீதி
5.	லபீம்	1.250	-	-	பி. ச. வீதி	துங்காலை நகரம்
6.	சீனிமோதரை	2.100	பி. ச. வீதி	சீனிமோதரை	தே. நெ.	சிற்றினமலுவ
7.	கதுறுபொக்குண	4.000	மா. ச. வீதி	மஹவெல	-	-
8.	பலப்பொத்த	5.650	பி. ச. வீதி	சீனிமோதரை	-	-
9.	பலப்பொத்த	5.750	மா. ச. வீதி	தெத்துவல	-	-
10.	புவக்தண்டாவ	8.000	பி. ச. வீதி	குடாஹீல்	-	-
11.	பெலியத்தை	8.760	தே. நெ	பெலியத்தை	தே. நெ.	துங்காலை

\* தே. - நெ. தேசிய நெடுஞ்சாலை, மா. ச. வீதி - மாகாண சபை வீதி, பி. ச. வீதி, பிரதேச சபை வீதி.

(iv) வீதி அங்கங்கள் :

(அ) மதகுகள் :

மதகுகளின் வகையும்	எண்ணிக்கை
கியும் குழாய்கள்	05
பெட்டி	22

(ஆ) பாலங்கள் :

இல.	பாலத்தின் இல.	பாலத்தின் பெயர்	ஆற்றின்/அருவியின் பெயர்	நீளம்	வகை (மீற்றர்)	வண்டிப் பாதை அகலம் (மீற்றர்)
	-	-	-	-	-	-

(v) பாதையின் நீள அகலம் முறையே : 8.76 கி. மீற்றர் மற்றும் 8.30 மீற்றர் ஆகும்.

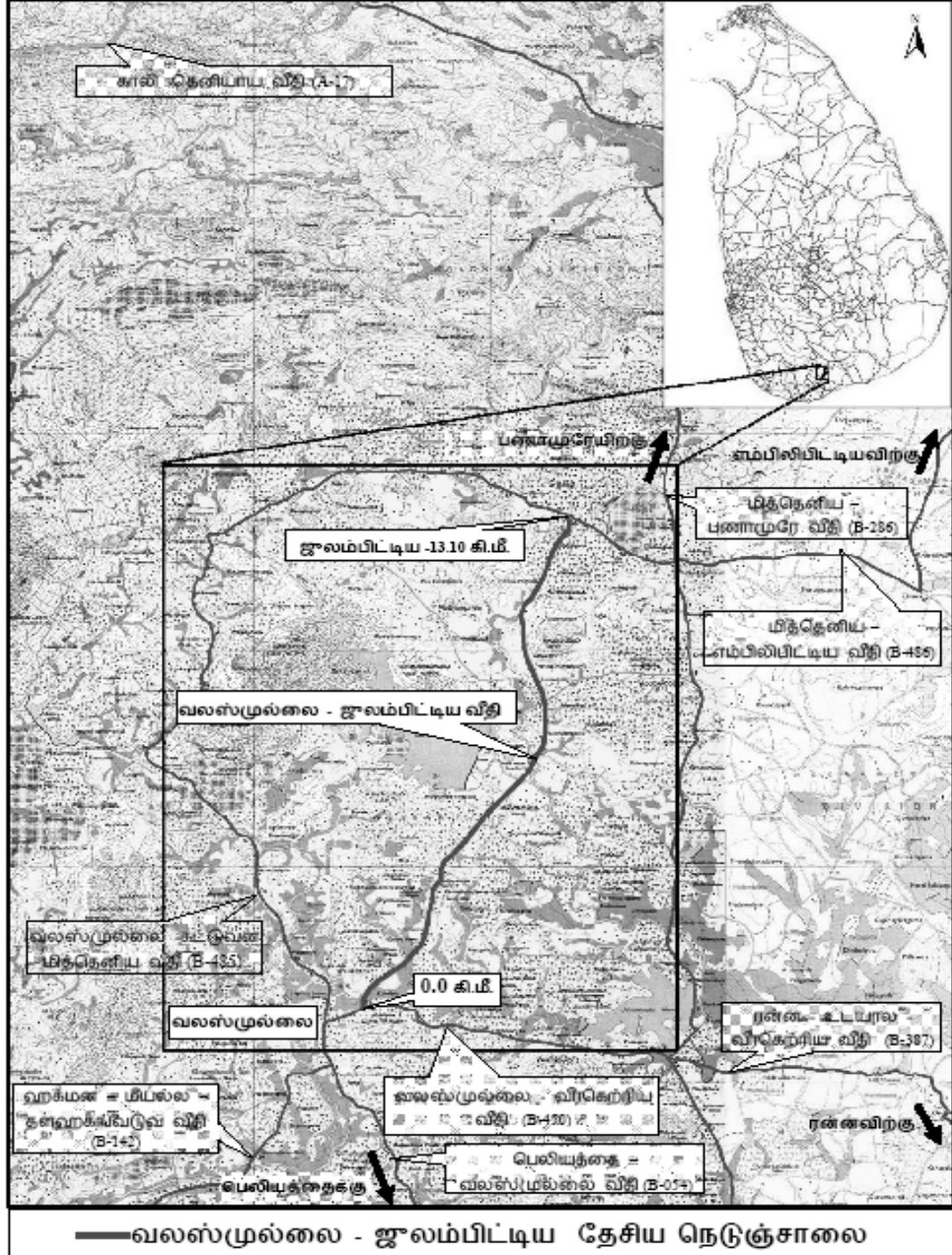
(vi) தேசிய நெடுஞ்சாலையின் அறிமுகமாகும் பெயர் : துங்காலை - கதுறுபொக்குண - பெலியத்தை வீதி.



வலஸ்முல்லை-ஜூலம்பிட்டிய தேசிய நெடுஞ்சாலையைக் குறிப்பிடும் நிலப்பரப்பின் திட்டப்படம்

(i) மாகாணம் : தென்மாகாணம்

(ii) மாவட்டம் : ஹம்பாந்தோட்டை



இணைப்பு - 8

இல.	சந்தியின் பெயர்	சங்கிலித் தொடர் கி. மீ.	வகை/சந்திகளுக்கு இணைக்கப்பட்ட வீதிகளின் உடைமை			
			இடது		வலது	
			வகை/ உடைமை	செல்லும் இடம்	வகை/ உடைமை	செல்லும் இடம்
1.	வலஸ்முல்லை	0.000	தே. நெ. *	வலஸ்முல்லை	தே. நெ.	வீரகெற்றிய
2.	சலஹிற்றிய	1.500	பி. ச.வீதி	வலஸ்முல்லை	-	-
3.	ஓமாரே	2.050	-	-	பி.ச. வீதி	இத்ததெமலிய
4.	ஓமாரே	2.300	-	பி. ச. வீதி	பி.ச. வீதி	ரலுவ
5.	ஓமாரே	3.500	பி. ச. வீதி	போவல	பி.ச. வீதி	ரலுவ
6.	முறுத்தவெல	5.075	-	-	பி. ச. வீதி	ரலுவ
7.	முறுத்தவெல	5.500	பி. ச. வீதி	ரதனிஆர	-	-
8.	முறுத்தவெல	5.700	-	-	பி. ச. வீதி	மீசஸ்ஆர
9.	பர்மியல் சந்தி	7.050	பி. ச. வீதி	நீர்த்தேக்கம் வீதி	பி. ச. வீதி	மீசஸ்ஆர
10.	ஜூலம்பிட்டிய	8.300	மா. ச. வீதி	கட்டுவன	மா. ச. வீதி	கல்பொத்தயாய
11.	ஆந்தலுகொட	11.000	-	-	பி. ச. வீதி	மித்தெனிய
12.	ஜூலம்பிட்டிய	13.100	தே. நெ.	கட்டுவன	தே. நெ.	மித்தெனிய

(iv) வீதி அங்கங்கள் :

மதகுசுளின் வகையும்	எண்ணிக்கை
கியும் குழாய்கள்	30
பெட்டி	02

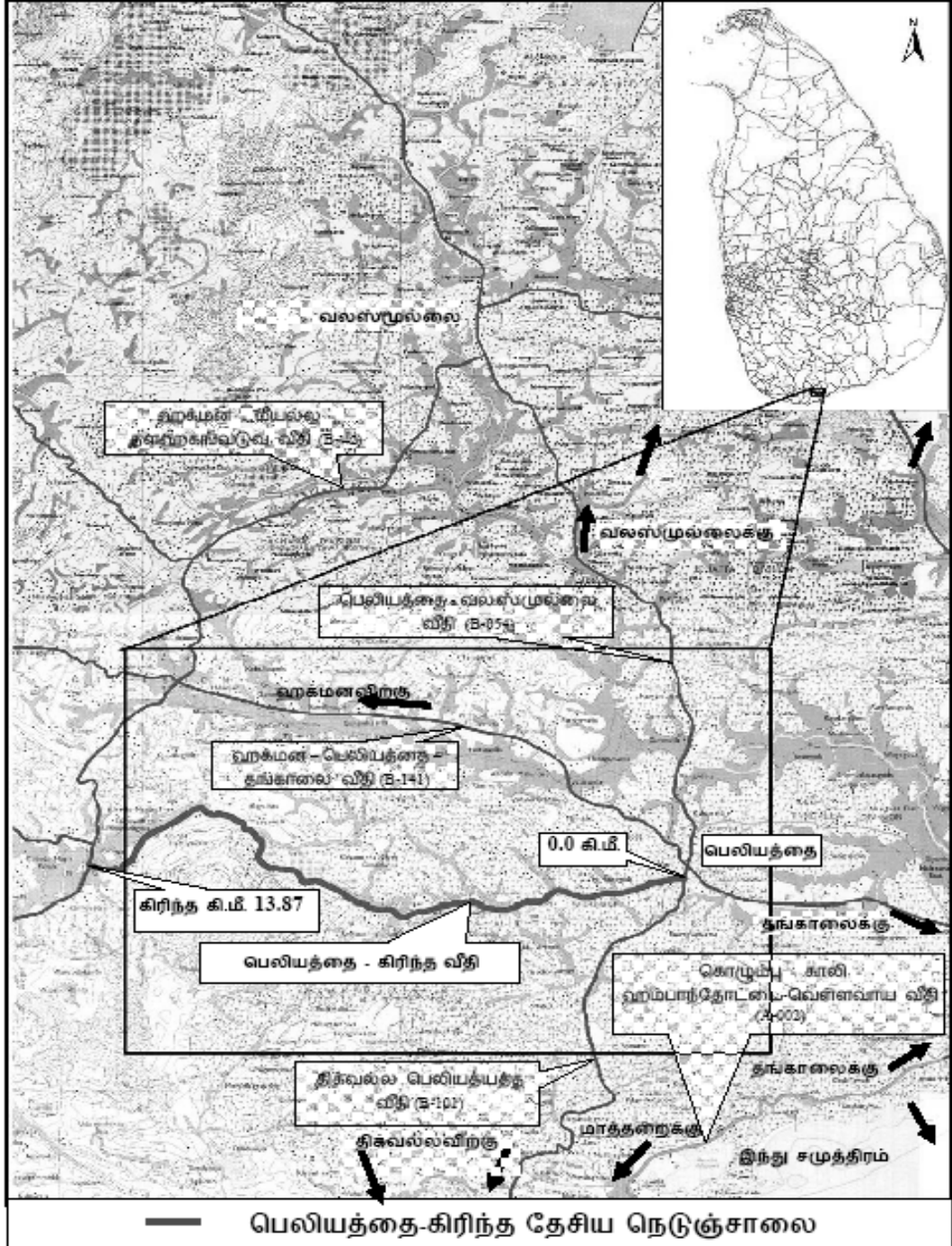
இல.	பாலத்தின் இல.	பாலத்தின் பெயர்	ஆற்றின்/அருவியின் பெயர்	நீளம்	வகை (மீற்றர்)	வண்டிப் பாதை அகலம் (மீற்றர்)
1.	4/1	முறுத்தவெல	முறுத்தவெல	12.30	கொன்கிநீட்	3.30
2.		முறுத்தவெல	முறுத்தவெல	6.20	கொன்கிநீட்	3.50
3.	7/1	பகல ஓபட	ஊறுபொகு ஓயா	45.60	கொன்கிநீட்	3.30
4.	7/2	-	முறுத்தவெல	22.00	கொன்கிநீட்	3.10
5.	8/ 1	-	முறுத்தவெல	6.70	கொன்கிநீட்	3.30

(vi) தேசிய நெடுஞ்சாலையின் அறிமுகமாகும் பெயர் : வலஸ்முல்லை - ஜூலம்பிட்டிய வீதி.

இணைப்பு - 9

பெலியத்தை-கிரிந்த தேசிய ஡ெடுஞ்சாலையைக் குறிப்பிடும் நிலப்பரப்பின் திட்டப்படம்

- (i) மாகாணம் : தென்மாகாணம்
- (ii) மாவட்டம் : ஹம்பா஡்தோட்டை



20A

I கனோபை : (I) சேடீய - இ லங்கைச் சனநாயக சோசலிசக் குடியரசு வர்த்தமானப் பத்திரிகை - அதி விசேஷமானது - 2012.03.06

பகுதி I : தொகுதி (I) - இலங்கைச் சனநாயக சோசலிசக் குடியரசு வர்த்தமானப் பத்திரிகை - அதி விசேஷமானது - 2012.03.06

இணைப்பு - 9

(iii) தேசிய நெடுஞ்சாலையின் சந்திகள்

இல. சந்தியின் பெயர்	சங்கிலித் தொடர் கி. மீ.	வகை/சந்திகளுக்கு இணைக்கப்பட்ட விதிகளின் உடைமை			
		இடது		வலது	
		வகை/ உடைமை	செல்லும் இடம்	வகை/ உடைமை	செல்லும் இடம்
1. பெலியத்த	0.000	தே. நெ.	திக்கவல்ல	தே. நெ.	வலஸ்முல்ல
2. கம்புச்சாவல	3.670	பி. ச. வீதி	கொடகும்புர	-	-
3. சுற்றமான்ன	4.770	-	-	பி. ச. வீதி	பண்டாரவத்த
4. சுற்றமான்ன	6.470	-	பாடசாலை	-	-
5. ஹெற்றியாவல	9.570	-	-	மா. ச. வீதி	கங்கொடகம்
6. புஹுல்வல்ல	11.570	-	-	பி. ச. வீதி	கிரிந்த நகரம்
7. -	13.020	-	-	பி. ச. வீதி	கிரிந்த நகரம்
8. கிரிந்த	13.870	தே. நெ.	மாத்தறை	தே. நெ.	ஹக்மன்

\* தே. நெ- தேசிய நெடுஞ்சாலை, மா. ச. வீதி - மாகாண சபை வீதி, பி. ச. வீதி- பிரதேச சபை வீதி.

(iv) வீதி அங்கங்கள் :

(அ) மதகுசுகள் :

மதகுசுகளின் வகையும்	எண்ணிக்கை
கியும் குழாய்கள்	17
பெட்டி	47

(ஆ) பாலங்கள் :

இல.	பாலத்தின் இல.	பாலத்தின் பெயர்	ஆற்றின்/அருவியின் பெயர்	நீளம்	வகை (மீர்)	வண்டிப் பாதை அகலம் (மீர்)
1.	9/1	-	-	4.25	கொன்கிறீட்	3.00
2.	9/2	-	-	4.15	கொன்கிறீட்	3.10
3.	11/2	-	-	6.70	கொன்கிறீட்	3.20

(v) பாதையின் நீளம், அகலம் முறையே : 13.87 கி. மீர் . மற்றும் 9.81 மீர் ஆகும்.

(vi) தேசிய நெடுஞ்சாலையின் அறிமுகமாகும் பெயர் : பெலியத்தை - கிரிந்த வீதி.

வெல்லவாயவிற்கு

பொடகம் - கம்பே கழுவ  
- கஸ்தோட்ட வீதி (B-427)

உடவளவ - தணமல்வில வீதி (B-427)

மீகஹஜந்தூர்

30.0km

கொழும்பு - காலி - ஹம்பாந்தோட்டை -  
வெல்லவாய வீதி (A-002)

வலிகத்த - லுணுகம்வெஹை வீதி  
(B-410)

கொன்னொருவ

ஹம்பாந்தோட்டை - கொன்னொருவ -  
மீகஹஜந்தூர் - வீதி

வெளிச் சுற்றுலா வீதி

மிரிச்சவெல - தூரியவெவ  
வீதி (B-562)

ஹம்பாந்தோட்டை பக்க வீதி

0.0km

ஹம்பாந்தோட்டை

மாத்துறைக்கு

0.0km

ஹம்பாந்தோட்டை - கொன்னொருவ - மீகஹஜந்தூர்

(iii) தேசிய நெடுஞ்சாலையின் சந்திகள் :

இல.	சந்தியின் பெயர்	சங்கிலித் தொடர் கி. மீ.	வகை/சந்திகளுக்கு இணைக்கப்பட்ட வீதிகளின் உடைமை			
			இடது		வலது	
			வகை/ உடைமை	செல்லும் இடம்	வகை/ உடைமை	செல்லும் இடம்
1.	அம்பாந்தோட்டை	0.000	தே. நெ.	மாத்தறை	தே. நெ.	வெல்லவாய
2.	சிரிபோபுர	0.820	தே. நெ.	மாத்தறை	தே. நெ.	வீரவில
3.	-	1.100	பி. ச. வீதி	நீர்த்திட்டம்	-	-
4.	-	1.250	-	-	பி. ச. வீதி	சுஜி கிராமம்
5.	-	1.330	பி. ச. வீதி	மகாநாட்டு மத்திய நிலையம்	பி. ச. வீதி	சுஜி கிராமம்
6.	-	1.410	-	-	பி. ச. வீதி	சுஜி கிராமம்
7.	-	1.490	-	-	பி. ச. வீதி	சுஜி கிராமம்
8.	-	1.580	-	-	பி. ச. வீதி	சுஜி கிராமம்
9.	-	1.610	-	-	பி. ச. வீதி	சுஜி கிராமம்
10.	-	1.650	-	-	பி. ச. வீதி	சுஜி கிராமம்
11.	-	1.730	-	-	-	சுஜி கிராமம்
12.	-	1.800	பி. ச. வீதி	நிர்வாக மத்திய நிலையம்	-	-
13.	-	1.930	பி. ச. வீதி	நிர்வாக மத்திய நிலையம்	-	-
14.	-	1.970	-	-	பி. ச. வீதி	சுஜி கிராமம்
15.	-	2.060	பி. ச. வீதி	நிர்வாக மத்திய நிலையம்	-	-
16.	-	2.110	பி. ச. வீதி	நிர்வாக மத்திய நிலையம்	-	-
17.	-	2.360	பி. ச. வீதி	நிர்வாக மத்திய நிலையம்	பி. ச. வீதி	சுஜி கிராமம்
18.	-	2.440	-	-	பி. ச. வீதி	சுஜி கிராமம்
19.	-	2.510	பி. ச. வீதி	நிர்வாக மத்திய நிலையம்	-	-
20.	-	2.570	-	-	பி. ச. வீதி	சுஜி கிராமம்
21.	-	2.645	பி. ச. வீதி	ஆயுர்வேதம்	பி. ச. வீதி	சுஜி கிராமம்
22.	-	2.970	பி. ச. வீதி	கிராமம்	-	-
23.	-	3.160	-	100 அடி வீதி	-	வீரவில
24.	-	4.350	பி. ச. வீதி	கிராமம்	-	-
25.	காலிகம	6.290	பி. ச. வீதி	கிக்கிலிந்த வெவ	-	-
26.	-	6.300	-	-	பி. ச. வீதி	கமலிகம
27.	-	6.700	பி. ச. வீதி	விவசாயிகள் கிராமம்	-	-
28.	-	6.980	பி. ச. வீதி	விவசாயிகள் கிராமம்	-	-
29.	சல்வெவ	7.150	பி. ச. வீதி	சல்வெவ	பி. ச. வீதி	கமலிகம
30.	விகாரை வீதி	7.600	-	-	பி. ச. வீதி	விகாரை வீதி
31.	கப்புவத்தை	8.070	-	-	பி. ச. வீதி	கப்புவத்தை
32.	பன்வெவ	8.540	பி. ச. வீதி	பன்வெவ	-	-
33.	பதகிரிய	10.490	-	-	பி. ச. வீதி	பதகிரிய
34.	-	15.500	-	-	பி. ச. வீதி	மகா பொறியியல் வேலைத்தளம்
35.	-	15.590	-	-	பி. ச. வீதி	ஜனவசம்
36.	கதில்ல	15.620	-	-	பி. ச. வீதி	வல்பொக்குண
37.	-	16.400	பி. ச. வீதி	வெல்லசல்வெவ	-	-
38.	-	16.740	பி. ச. வீதி	கிராமம்	-	-
39.	-	17.020	-	-	பி. ச. வீதி	வெவபார
40.	கொன்னொருவ	17.080	-	-	பி. ச. வீதி	பி. ச. வீதி
						தபால் நிலைய வீதி
41.	-	17.530	பி. ச. வீதி	கிராமம்	-	-

(iii) தேசிய நெடுஞ்சாலையின் சந்திகள் : (தொடர்ச்சி)

(vi) தேசிய நெடுஞ்சாலையின் அறிமுகமாகும் பெயர் : அம்பாந்தோட்டை - கொன்னொருவ - மீசவாஜந்தூர்







\* தே. நெ - தேசிய நெடுஞ்சாலை, மா. ச. வீதி - மாகாண சபை வீதி, பி. ச. வீதி, பிரதேச சபை வீதி.

(அ) மதகுதகள் :

(ஆ) பாலங்கள் :

(V) பாதையின் நீளம் அகலம் முறையே , 7.62 கி.மீற்றர் மற்றும் 5.50 மீற்றர் ஆகும்.

(vi) தேசிய நெடுஞ்சாலையின் அறிமுகமாகும் பெயர் : அட்டபாகே - துணுக்கே உல்ல வீதி.