

ශ්‍රී ලංකා ප්‍රජාතාන්ත්‍රික සමාජවාදී ජනරජයේ ගැසට් පත්‍රය

අති විශේෂ

இலங்கைச் சனநாயக சோசலிசக் குடியரசு வர்த்தமானப் பத்திரிகை

அதிவிசேஷமானது

අංක 1823/6 - 2013 අගෝස්තු මස 12 වැනි සඳුදා - 2013.08.12
1823/6 ஆம் இலக்கம் - 2013 ஆம் ஆண்டு ஓகத்து மாதம் 12 ஆந்திகதி திங்கட்கிழமை

(අරසාங்கத்தின் அங்கீகாரத்துடன் பிரசுரிக்கப்பட்டது)

பகுதி I : தொகுதி (I)- பொது

அரசாங்க அறிவித்தல்கள்

ச.வ.பீ 5/2011

2008 ஆம் ஆண்டின் 40 ஆம் இலக்க, தேசிய பொது வழிகள் சட்டம்

8 ஆம் பிரிவின் கீழான கட்டளை

அரசியலமைப்புச் சட்டத்தின் 44 (2) ஆம் உறுப்புகளையுடன் சேர்த்து வாசிக்கப்படும் 2008 ஆம் ஆண்டின் 40 ஆம் இலக்க, தேசிய பொதுவழிகள் சட்டத்தின் 8 (1) ஆம் பிரிவினால் எனக்கு உரித்தாக்கப்பட்டுள்ள தத்துவங்களின் பயனைக் கொண்டு, சனாதிபதி மஹிந்த ராஜபக்ஷ ஆகிய நான், இக்கட்டளைக்கான அட்டவணையில் குறித்துரைக்கப்பட்ட வீதிகளை தேசியப் பெருந்தொருக்களாவிருத்தல் வேண்டும் என இக்கட்டளை மூலம் வெளிப்படுத்துகின்றேன்.

மஹிந்த ராஜபக்ஷ,
சனாதிபதி.

கொழும்பு,
2013, ஓகத்து 8.

அட்டவணை

வீதியின் பெயர் :

பிரிவு (கி. மீ.)

இருந்து

வரை

மேல் மாகாணம் :

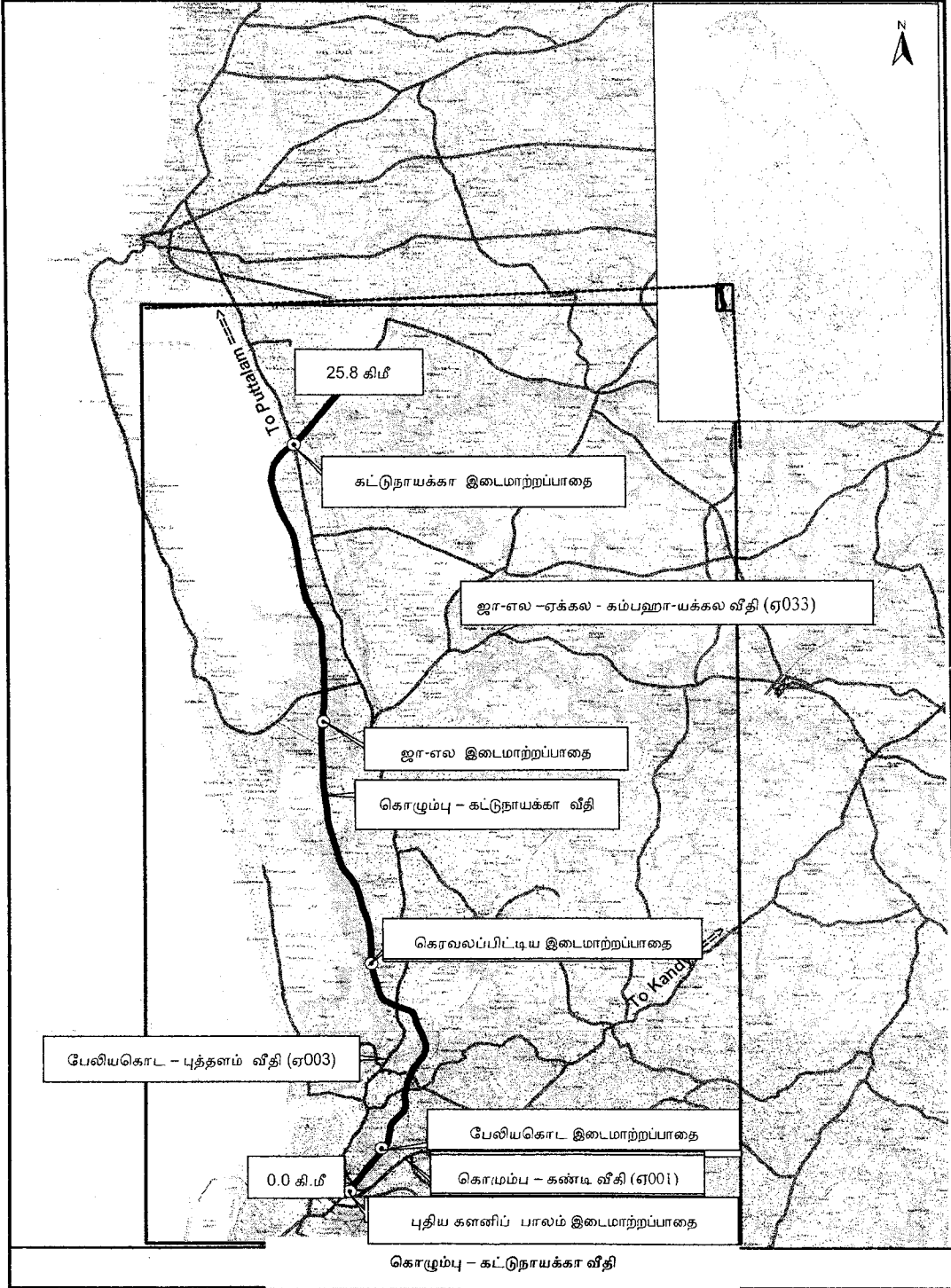
1	கொழும்பு - கட்டுநாயக்கா வீதி பிரிவு 10 இன் கீழான தேவைப்பாடு (இணைப்பு 1)	0.00	25.80
2	ஜா - எல வீதி இடைமாற்றப்பாதைக்கான அணுகுரை வீதி பிரிவு 10 இன் கீழான தேவைப்பாடு (இணைப்பு 2)	0.00	2.57
3	பேலியகொடை வீதி இடைமாற்றப்பாதைக்கான அணுகுரை வீதி பிரிவு 10 இன் கீழான தேவைப்பாடு (இணைப்பு 3)	0.00	2.10



இணைப்பு 1

கொழும்பு - கட்டுநாயக்கா தேசியப் பெருந்தெருவின் காணி இடப்பரப்பைக் குறித்துக்காட்டும் வரைபடம்

- (i) மாகாணம் : மேல்
(ii) மாவட்டம் : கம்பஹா



தொ. இல.	இடைமாற்றப்பாதையின் பெயர்	சங்கிலித் தொடர் (கி.மீ)	இடைமாற்றப்பாதையில் இணையும் வீதிகளும் வசையும்			
			இடம்		வலம்	
			வகை	இணையும்	வகை	இணையும்
1.	புதிய சுளணிப் பாலம் இடைமாற்றப்பாதை	0+110	தே.பெ	பேலியகொடை (ஏ003)	தே.பெ	சண்டி (ஏ001)
2	பேலியகொட இடைமாற்றப்பாதை	1+820	தே.பெ	நீர்கொழும்பு (ஏ003)	தே.பெ	சண்டி (ஏ001)
3	கொவலப்பிட்டிய இடைமாற்றப்பாதை	8+467	தே.பெ	வெளிச் சுற்றுப் பெருந்தெரு	தே.பெ	வெளிச் சுற்றுப் பெருந்தெரு
4	ஜா-எல இடைமாற்றப்பாதை	15+770	தே.பெ	போப்பிட்டிய (பீ425)	தே.பெ	ஜா-எல (ஏ003)
5	கட்டுநாயக்கா இடைமாற்றப்பாதை	24+420	தே.பெ	நீர்கொழும்பு (ஏ003)	தே.பெ	ஜா-எல (ஏ003)

மதஞ்சுளின் வகை	எண்ணிக்கை
ஹியூம் குழாய்கள்	1
பெட்டி வாடிவம்	98

தொடர் இல.	சங்கிலித் தொடர் (கி.மீ)	நிர்மாணத்தின் பெயர்	குறுக்கிடும் இடம்	நிர்மாணத்தின் நீளம்(மீ)	வகை	நிர்மாணத்தின் அகலம் (மீ)
1	0+110	புதிய களனிப் பாலம்	-	18.00	கொன்கிரீற்	26.0
2	0+580	மிஸ்ஸெலொனெஸ் பாலம்	முதுன் எல	30.00	கொன்கிரீற்	33.5
3	0+657	புதிய நுகே வீதி நில கீழ் பாதை (வாகன)	-	15.00	கொன்கிரீற்	33.5
4	1+820	பேலியகொட இடை மாற்றப்பாதை மேம்பாலம் (வாகன)	-	220.00	கொன்கிரீற்	23.0
5	2+001	முதுன் எல 1 பாலம்	முதுன் எல	30.00	கொன்கிரீற்	26.0
6	2+205	தெலங்கபாத்த வீதி மேம்பாலம் (வாகன)	-	80.00	கொன்கிரீற்	9.0
7	2+929	மீசஹவத்த மேம்பாலம் (வாகன)	-	10.00	கொன்கிரீற்	26.0
8	4+130	உரம் சாலை வாராவதி வாராவதி	தரை மேல் சாலை வாராவதி	480.00	கொன்கிரீற்	26.0
9	4+705	களு ஓயா 1 பாலம்	மஹர முதுன் எல	26.00	கொன்கிரீற்	26.0

பகுதி I : தொகுதி (I) - இலங்கைச் சனநாயக சோசலிசக் குடியரசு வர்த்தமானப் பத்திரிகை - அதி விசேஷமானது - 2013.08.12

பகுதி I : தொகுதி (I) - இலங்கைச் சனநாயக சோசலிசக் குடியரசு வர்த்தமானப் பத்திரிகை - அதி விசேஷமானது - 2013.08.12

பா.சா.- பாதசாரி, வாகன - வாகனங்களுக்கானது

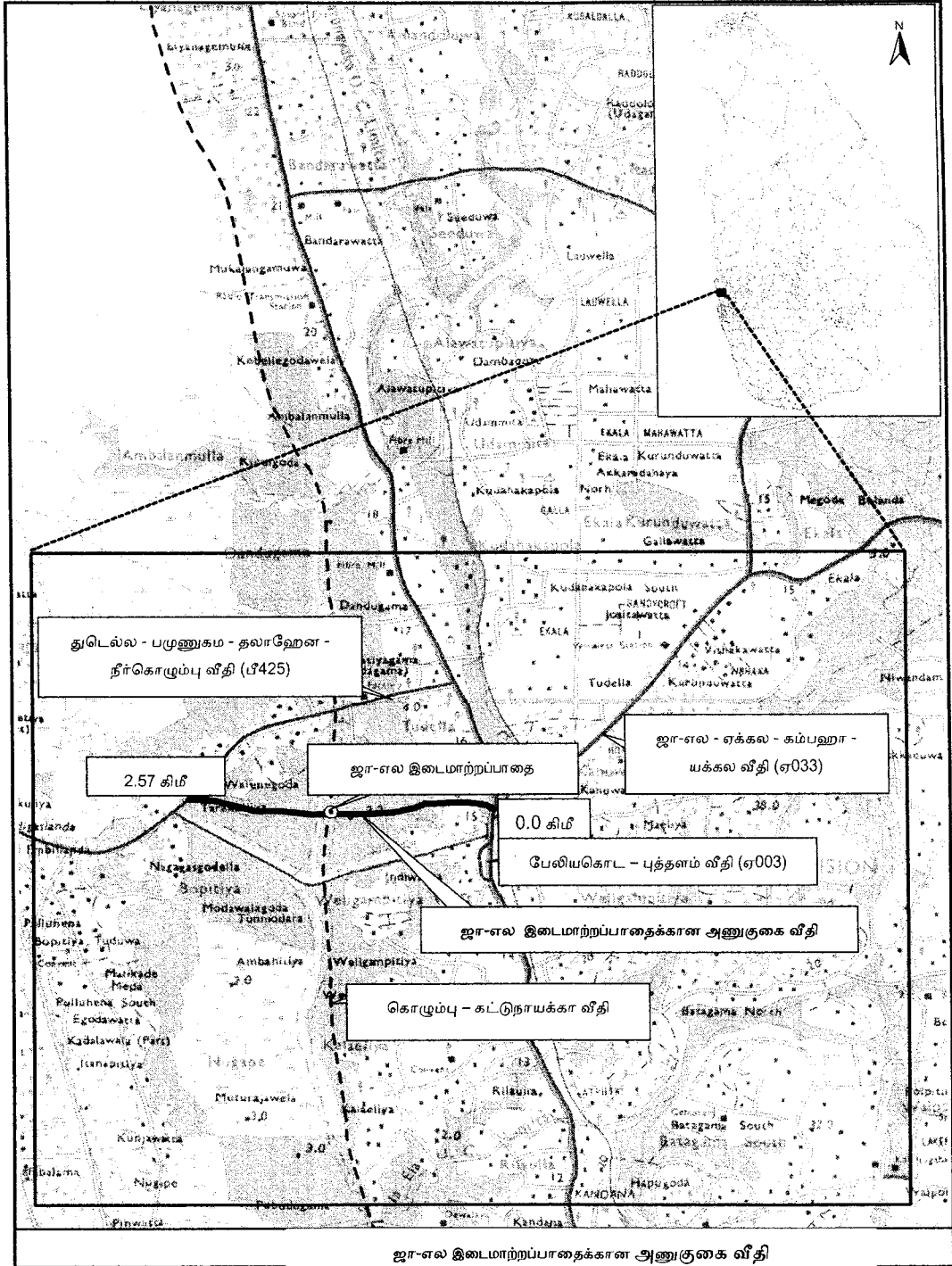
(V) பாதை உரித்துக்கான நீளமும் அகலமும்: முறையே 25.80 கி. மீ. மற்றும் 60.0 மீற்றர்கள்

(vi) தேசியப் பெருந்தெரு இனங்காணப்படுகின்ற பெயர்: கொழும்பு - கட்டுநாயக்கா பெருந்தெரு

இணைப்பு 2

ஜா-எல இடைமாற்றப் பாதைக்கான அணுகுரை வீதியின் காணி இடப்பரப்பைக் குறித்துக்காட்டும் வரைபடம்

- (i) மாகாணம் : மேல்
 (ii) மாவட்டம் : கம்பஹா



ஜா-எல இடைமாற்றப்பாதைக்கான அணுகுரை வீதி

6A

I கோவை : (I) சேட்டை - இலங்கைப் பஞ்சாயத்துத் துறை அமைச்சர் அலுவலகம் - 2013.08.12

பகுதி I : தொகுதி (I) - இலங்கைச் சனநாயக சோசலிசக் குடியரசு வர்த்தமானப் பத்திரிகை - அதி விசேஷமானது - 2013.08.12

(iii) வீதியின் கூறுகள்:

(அ) மதகுகள்

மதகுகளின் வகை	எண்ணிக்கை
பெட்டிவடிவம்	8

(ஆ) நிர்மாணங்கள்

தொடர் இல.	சங்கிலித் தொடர் (கி.மீ)	நிர்மாணத்தின் பெயர்	குறுக்கிடும் இடம்	நிர்மாணத்தின் நீளம்(மீ)	வகை	நிர்மாணத்தின் அகலம் (மீ)
1	0+142	மஹாதொர் 1 பாலம்	மஹாதொர்	30.00	கொன்கிறீர்	16.0

பா.சா. - பாதசாரி, ; வாகன - வாகனங்களுக்கானது

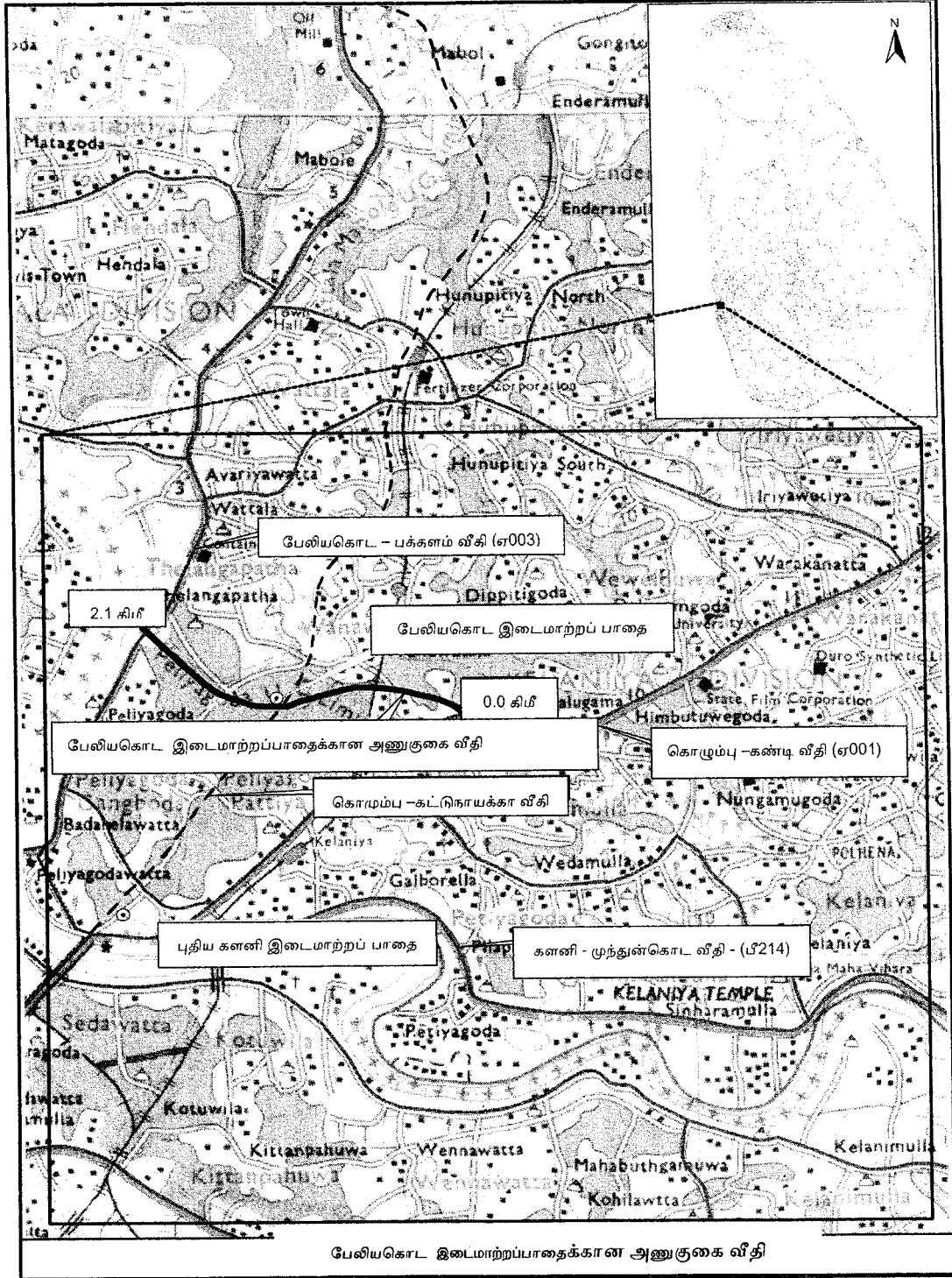
(iv) பாதை உரித்துக்கான நீளமும் அகலமும் : முறையே 2.57 கி.மீ. மற்றும் 35.00 மீற்றர்கள்.

(vi) தேசிய பெருந்தெரு இனங்காணப்படுகின்ற பெயர் : ஜா - எல இடை மாற்றப்பாதைக்கான அணுகுகை வீதி.

இணைப்பு 3

பேலியகொடை இடைமாற்றப் பாதைக்கான அணுகுரை வீதியின் காணி இடப்பரப்பைக் குறித்துக்காட்டும் வரைபடம்

- (i) மாகாணம் : மேல்
 (ii) மாவட்டம் : கம்பஹா



8A

I கோவை : (I) தேர்தல் - இலங்கைப் பிரஜைகளின் உரிமைகள் சட்டத்தின் கீழ் - 2013.08.12
பகுதி I : தொகுதி (I) - இலங்கைச் சனநாயக சோசலிசக் குடியரசு வர்த்தமானப் பத்திரிகை - அதி விசேஷமானது - 2013.08.12

(iii) வீதியின் கூறுகள்:

(அ) மதகுகள்

மதகுகளின் வகை	எண்ணிக்கை
பெட்டிவடிவம்	6

(ஆ) நிர்மாணங்கள்

தொடர் இல.	சங்கிலித் தொடர் (கி.மீ)	நிர்மாணத்தின் பெயர்	குறுக்கிடும் இடம்	நிர்மாணத்தின் நீளம்(மீ)	வகை	நிர்மாணத்தின் அகலம் (மீ)
1	1+198	முதுன் எல பாலம்	முதுன் எல	15.00	கொன்கிறீர்	18.0
2	1+533	வனவாசல பாலம்	புகையிரத மார்க்கம்	75.00	கொன்கிறீர்	18.0

(iv) பாதை உரித்துக்கான நீளமும் அகலமும் : முறையே 2.10 கி. மீ மற்றும் 35.00 மீற்றர்கள்.

(vi) தேசிய பெருந்தெரு இனங்காணப்படுகின்ற பெயர் : பேலியகொடை இடை மாற்றப்பாதைக்கான அணுகுரை வீதி.

8-849