



ශ්‍රී ලංකා ප්‍රජාතාන්ත්‍රික සමාජවාදී ජනරජයේ ගැසට් පත්‍රය

අති විශේෂ

අංක 1869/10 - 2014 ජූලි මස 01 වැනි අගභරුවාදා - 2014.07.01

(රජයේ බලයපිට ප්‍රසිද්ධ කරන ලදී)

I වැනි කොටස: (I) වැනි ඡේදය - සාමාන්‍ය

රජයේ නිවේදන

2008 අංක 40 දරන ජාතික මංමාවත් පනත

8 වැනි වගන්තිය යටතේ නියමය

ආණ්ඩුක්‍රම ව්‍යවස්ථාවේ 44(2) වැනි ව්‍යවස්ථාව සමඟ කියවිය යුතු 2008 අංක 40 දරන ජාතික මංමාවත් පනතේ 8(1) වැනි වගන්තියෙන් මා වෙත පැවරී ඇති බලතල ප්‍රකාර, ජනාධිපති, මහින්ද රාජපක්ෂ වන මා විසින්, මේ නියමය මගින් මේ නියමයේ උපලේඛනයේ දක්වා ඇති මාර්ග ජාතික මහා මාර්ග විය යුතු බවට ප්‍රකාශ කරනු ලැබේ.

2014 ජුනි මස 24 වැනි දින,
කොළඹ දී ය.

මහින්ද රාජපක්ෂ,
ජනාධිපති.

උපලේඛනය

මාර්ගයේ නම	කොටස (කි.මී.)	
	සිට	දක්වා
වයඹ පළාත :		
1 පාදෙනිය - අනුරාධපුර මාර්ගය*	0.00	54.32
පනතේ 10 වන වගන්තිය යටතේ අවශ්‍යතා (ඇමුණුම 1)		
උතුරු මැද පළාත :		
1 පාදෙනිය - අනුරාධපුර මාර්ගය**	54.32	80.52
පනතේ 10 වන වගන්තිය යටතේ අවශ්‍යතා (ඇමුණුම 2)		
2 ශ්‍රී මහා බෝධි පිවිසුම් මාර්ගය**	0.00	3.10
පනතේ 10 වන වගන්තිය යටතේ අවශ්‍යතා (ඇමුණුම 3)		

* මෙම මාර්ගය ගැසට් කිරීමෙන් කලින් ප්‍රකාශිත අංක 561/5 හා 1989.06.06 දිනැති අති විශේෂ ගැසට් නිවේදනයේ අඩංගු ජාතික මහා මාර්ග ලෙස දක්වා ඇති උපලේඛනයේ වයඹ පළාත යටතේ "අනුරාධපුර - පාදෙනිය මාර්ගය, කි.මී. 29.36 සිට 84.47 දක්වා" ලෙස සඳහන් වගන්තිය අහෝසි වන අතර, එකී ජාතික මහා මාර්ගයේ නම "පාදෙනිය - අනුරාධපුර මාර්ගය" ලෙස සහ එම මාර්ග කොටස කි. මී. 0.00 සිට 54.32 දක්වා, ලෙස සංශෝධනය විය යුතුය.

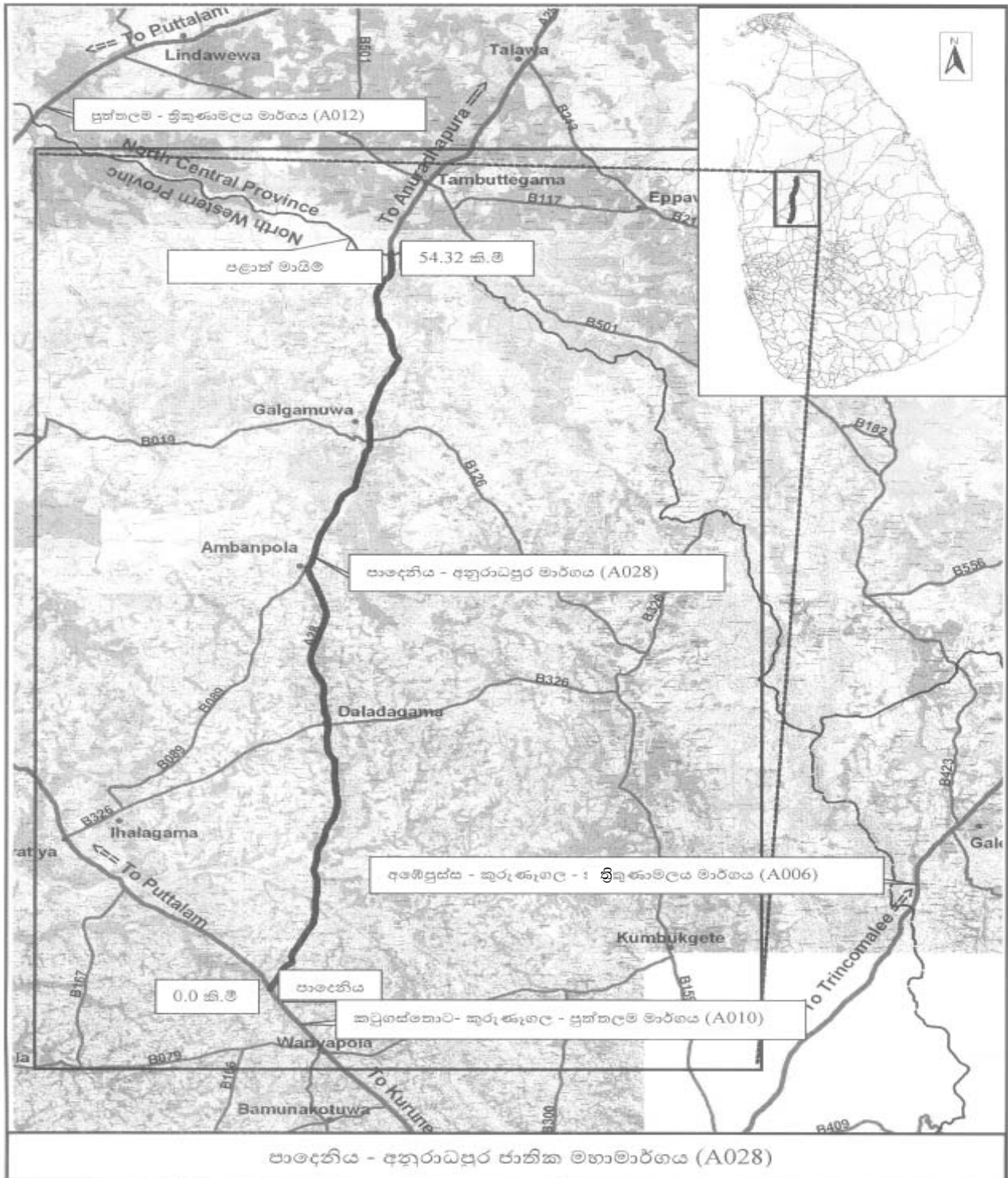
** මෙම මාර්ගය ගැසට් කිරීමෙන් කලින් ප්‍රකාශිත අංක 561/5 හා 1989.06.06 දිනැති අති විශේෂ ගැසට් නිවේදනයේ අඩංගු ජාතික මහා මාර්ග ලෙස දක්වා ඇති උපලේඛනයේ උතුරු මැද පළාත යටතේ "අනුරාධපුර - පාදෙනිය මාර්ගය, කි.මී. 0.00 සිට 29.36 දක්වා" සඳහන් වගන්තිය අහෝසි වන අතර, එකී ජාතික මහා මාර්ගය, ජාතික මහා මාර්ග දෙකක් වශයෙන් පහත පරිදි සංශෝධනය විය යුතුය.

- (1) පාදෙනිය - අනුරාධපුරය මාර්ගය කි. මී. 54.32 සිට 80.52 දක්වා
- (2) ශ්‍රී මහා බෝධි පිවිසුම් මාර්ගය කි.මී. 0.00 සිට 3.10 දක්වා



පාදෙනිය - අනුරාධපුරය ජාතික මහා මාර්ගය සමන්විත ප්‍රදේශය නිශ්චිතව දැක්වෙන සැලැස්ම

- (අ) (i) (1) පළාත : වයඹ
(2) දිස්ත්‍රික්කය : කුරුණෑගල



පාදෙනිය - අනුරාධපුර ජාතික මහා මාර්ගය (A028)

(ii) ජාතික මහා මාර්ගයේ මංසන්ධි :

අනු අංකය	මංසන්ධියේ නම	පිහිටීම කිලෝ මීටර්	මංසන්ධියට සම්බන්ධිත මාර්ග හා එහි වර්ගය			
			වම		දකුණ	
			වර්ගය/ අයිතිය	පිවිසුම	වර්ගය/ අයිතිය	පිවිසුම
1	පාදෙනිය	0+000	ජා.ම.මා.	පුත්තලම	ජා.ම.මා.	කුරුණෑගල
2	මිනුවන්ගැටේ, පාසල් මංසන්ධිය	6+340	-	-	ප.ස.මා.	මලගනේ
3	ඇල්ල	9+490	-	-	ප.ස.මා.	කදම්බුව
4	රේකෝගම	16+330	-	-	ප.ස.මා.	විහේනේගම
5	දළදාගම	19+400	ජා.ම.මා.	දතිකිනාව	ප.ස.මා.	මොරගොල්ලාගම
6	ඇහැටුවැව (අබන්පොල නගරය)	30+400	-	-	ප.ස.මා.	ඇහැටුවැව
7	දතිකිනාව (අබන්පොල නගරය)	30+850	ජා.ම.මා.	දතිකිනාව	-	-
8	නන්නේරිය (ගල්ගමුව නගරය)	39+840	ජා.ම.මා.	ආනමඩුව	-	-
9	නිකවැව (ගල්ගමුව නගරය)	40+530	-	-	ජා.ම.මා.	නිකවැව
10	අමුණකොළේ	45+500	-	-	ප.ස.මා.	සියඹලන්ගමුව
11	මහගල්කඩවල	47+700	ප.ස.මා.	සොලේවැව	-	-
12	වයඹ/උතුරු මැද පළාත් මායිම	54+320	-	-	-	-

වර්ගය :- ජා.ම.මා. = ජාතික මහා මාර්ග, ප.ස.මා. = පළාත් සභා මාර්ග

(iii) ජාතික මහා මාර්ගයේ මාර්ග අංශෝපාංග :

(අ) බෝක්කු :

බෝක්කු වර්ගය	ගණන
හියුම් පයිප්ප	68
පෙට්ටි බෝක්කු	60

(ආ) පාලම් :

අනු අංකය	පාලම් අංකය	පාලමේ නම	ගඟේ / ජල මාර්ගයේ නම	පාලමේ දිග (මීටර්)	වර්ගය	මාර්ග පර්යේෂණ පළල (මීටර්)
1	1/1	-	-	9.350	කොන්ක්‍රීට්	10.00
2	1/2	-	-	9.050	කොන්ක්‍රීට්	10.00
3	1/3	-	-	7.400	කොන්ක්‍රීට්	10.00
4	6/3	-	-	7.050	කොන්ක්‍රීට්	10.00
5	7/1	-	-	7.050	කොන්ක්‍රීට්	10.00
6	10/1	දැල්ලු මිය	දැල්ලු මිය	94.590	කොන්ක්‍රීට්	6.78
7	10/3	-	-	9.350	කොන්ක්‍රීට්	10.00
8	11/2	තලගල්ල	-	26.875	කොන්ක්‍රීට්	15.20
9	14/1	-	-	7.266	කොන්ක්‍රීට්	10.00
10	14/3	-	-	4.700	කොන්ක්‍රීට්	10.00
11	17/2	-	-	7.050	කොන්ක්‍රීට්	10.00
12	27/1	-	-	9.350	කොන්ක්‍රීට්	10.00
13	27/2	-	-	4.700	කොන්ක්‍රීට්	10.00
14	37/2	මී මිය	මී මිය	62.107	කොන්ක්‍රීට්	15.20

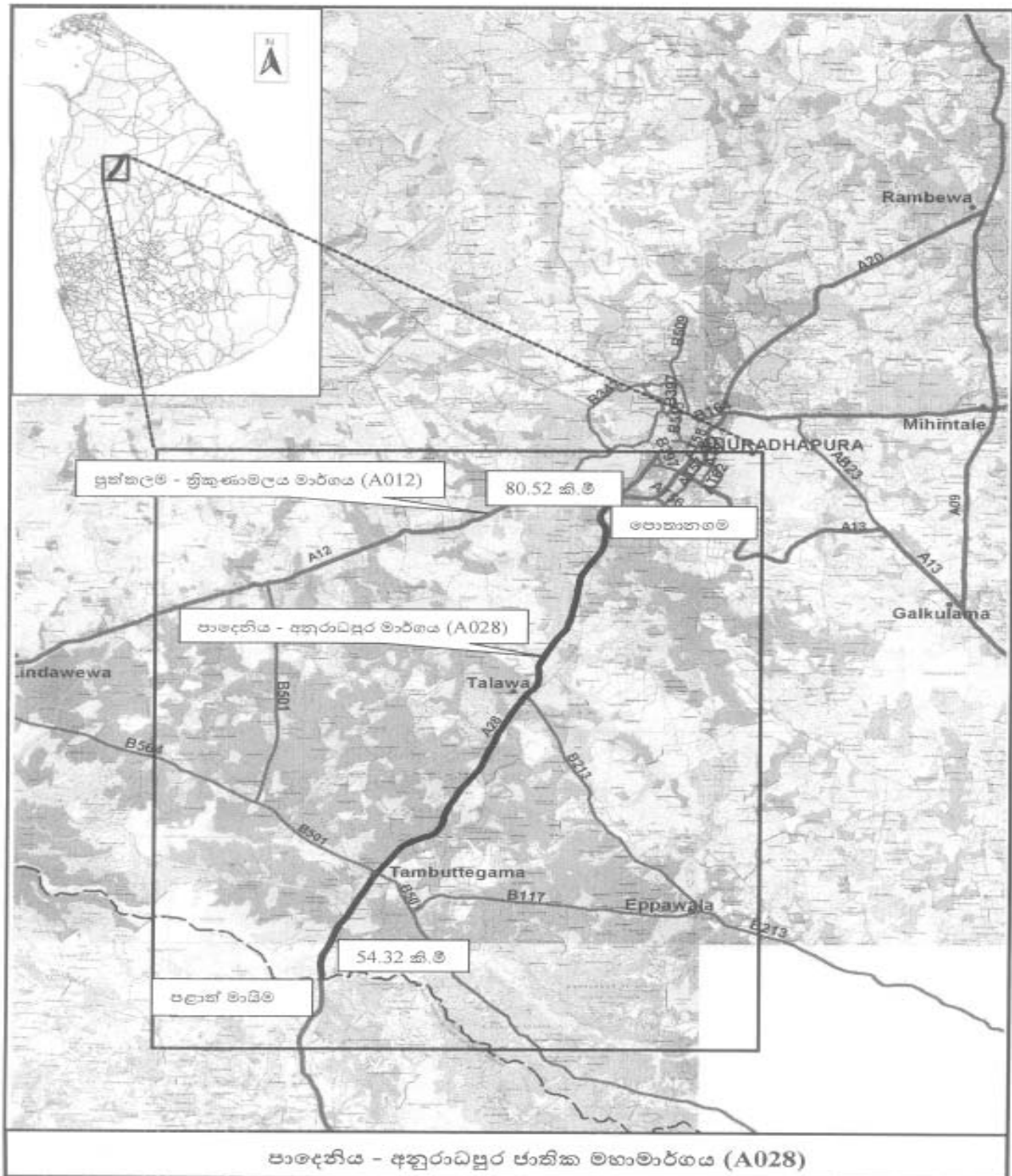
අනු අංකය	පාලම් අංකය	පාලමේ නම	ගඟ / ජල මාර්ගයේ නම	පාලමේ දිග (මීටර්)	වර්ගය	මාර්ග පර්යේෂණ පළල (මීටර්)
15	38/1	-	-	15.000	කොන්ක්‍රීට්	15.20
16	39/3	-	-	4.700	කොන්ක්‍රීට්	10.00
17	40/1	-	-	7.050	කොන්ක්‍රීට්	10.00
18	48/2	-	-	9.050	කොන්ක්‍රීට්	10.00
19	48/3	-	-	9.050	කොන්ක්‍රීට්	10.00
20	50/2	-	-	9.050	කොන්ක්‍රීට්	10.00
21	53/1	-	-	9.350	කොන්ක්‍රීට්	10.00
22	54/1	සියඹලන්ගමුව	-	47.074	කොන්ක්‍රීට්	15.20
23	55/1	කලා ඔය	කලා ඔය	157.050	කොන්ක්‍රීට්	7.30

(iv) මාර්ග අයිතියේ දිග සහ පළල : පිළිවෙලින් කිලෝ මීටර් 54.32 සහ මීටර් 19.0ක් වේ.

(ආ) ජාතික මහා මාර්ගය හැඳින්වෙන නිශ්චිත නාමය : පාදෙනිය - අනුරාධපුර ජාතික මහා මාර්ගය

පාදෙනිය - අනුරාධපුරය ජාතික මහා මාර්ගය සමන්විත ප්‍රදේශය නිශ්චිතව දැක්වෙන සැලැස්ම

- (අ) (i) (1) පළාත : උතුරු මැද
(2) දිස්ත්‍රික්කය : අනුරාධපුරය



පාදෙනිය - අනුරාධපුර ජාතික මහා මාර්ගය (A028)

(ii) ජාතික මහා මාර්ගයේ මංසන්ධි :

අනු අංකය	මංසන්ධියේ නම	පිහිටීම කිලෝ මීටර්	මංසන්ධියට සම්බන්ධිත මාර්ග හා එහි වර්ගය			
			වම		දකුණ	
			වර්ගය/ අයිතිය	පිවිසුම	වර්ගය/ අයිතිය	පිවිසුම
1	වයඹ/උතුරු මැද පළාත් මායිම	54+320	-	-	-	-
2	රාජ්‍යංගනය (තඹුන්තේගම නගරය)	58+490	ප.ස.මා	රාජ්‍යංගනය	-	-
3	රැජින මංසන්ධිය	59+790	ජා.ම.මා	අන්දරුවැව	ජා.ම.මා	බළළුවැව
4	තලාව	70+120	ප.ස.මා	අන්දරුවැව	ජා.ම.මා	කැකිරාව
5	ග්‍රාවස්තිපුර	77+505			ප.ස.මා	නාවිවදුව
6	පොතානේගම	80+520	ජා.ම.මා	පුත්තලම	ජා.ම.මා	ත්‍රිකුණාමලය

වර්ගය :- ජා.ම.මා. = ජාතික මහා මාර්ග, ප.ස.මා. = පළාත් සභා මාර්ග

(iii) ජාතික මහා මාර්ගයේ මාර්ග අංගෝපාංග :

(අ) බෝක්කු :

බෝක්කු වර්ගය	ගණන
හියුම් පයිප්ප	71
පෙට්ටි බෝක්කු	18

(ආ) පාලම් :

අනු අංකය	පාලම් අංකය	පාලමේ නම	ගඟේ / ජල මාර්ගයේ නම	පාලමේ දිග (මීටර්)	වර්ගය	මාර්ග පටයේ පළල (මීටර්)
1	59/2	-	-	7.05	කොන්ක්‍රීට්	10.00
2	59/3	-	බුළුගහඉඩම ඇළ	4.70	කොන්ක්‍රීට්	10.00
3	64/4	-	-	10.40	කොන්ක්‍රීට්	10.00
4	67/1	-	-	4.70	කොන්ක්‍රීට්	10.00
5	71/2	-	-	4.70	කොන්ක්‍රීට්	10.00
6	71/3	-	-	4.70	කොන්ක්‍රීට්	10.00
7	77/4	-	-	12.72	කොන්ක්‍රීට්	10.00
8	80/3	-	-	4.70	කොන්ක්‍රීට්	10.00

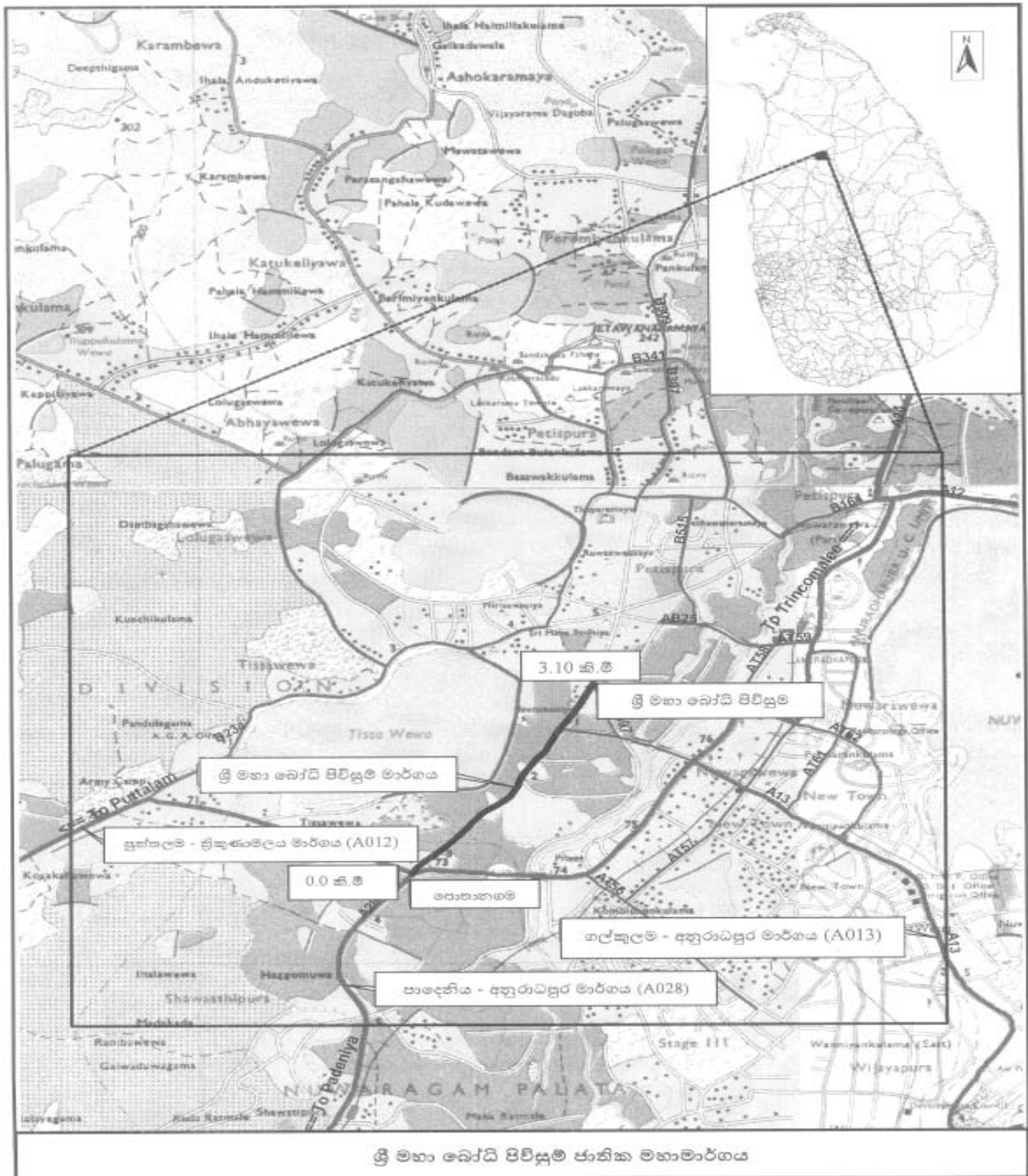
(iv) මාර්ග අයිතියේ දිග සහ පළල : පිළිවෙලින් කිලෝ මීටර් 26.20 සහ මීටර් 19.0ක් වේ.

(ආ) ජාතික මහා මාර්ගය හැඳින්වෙන නිශ්චිත නාමය : පාදෙනිය - අනුරාධපුර ජාතික මහා මාර්ගය

ඇමුණුම 3

ශ්‍රී මහා බෝධි පිටිසුම් ජාතික මහා මාර්ගය සමන්විත ප්‍රදේශය නිශ්චිතව දැක්වෙන සැලැස්ම

- (අ) (i) (1) පළාත : උතුරු මැද
(2) දිස්ත්‍රික්කය : අනුරාධපුරය



ශ්‍රී මහා බෝධි පිටිසුම් ජාතික මහා මාර්ගය

(ii) ජාතික මහා මාර්ගයේ මංසන්ධි :

අනු අංකය	මංසන්ධියේ නම	පිහිටීම කිලෝ මීටර්	මංසන්ධියට සම්බන්ධිත මාර්ග හා එහි වර්ගය			
			වම		දකුණ	
			වර්ගය/ අයිතිය	පිවිසුම	වර්ගය/ අයිතිය	පිවිසුම
1	පොතානේගම	0+000	ජා.ම.මා.	පුත්තලම	ජා.ම.මා.	ත්‍රිකුණාමලය
2	ඉසුරුමුණිය මාර්ග මංසන්ධිය	1+950	න.මා	ඉසුරුමුණිය	න.මා	පූජා නගරය
3	කුරුණෑගල මංසන්ධිය	2+470	ජා.ම.මා	නොච්චියාගම	ජා.ම.මා	පූජා නගරය
4	-	3+020	න.මා	නොච්චියාගම මාර්ගය	-	-
5	ශ්‍රී මහා බෝධි පිවිසුම	3+100	-	-	-	-

වර්ගය :- ජා.ම.මා. = ජාතික මහා මාර්ග, න.මා. = නගර මාර්ග

(iii) ජාතික මහා මාර්ගයේ මාර්ග අංගෝපාංග :

(අ) බෝක්කු :

බෝක්කු වර්ගය	ගණන
හියුම් පයිප්ප	09
පෙට්ටි බෝක්කු	06

(iv) මාර්ග අයිතියේ දිග සහ පළල : පිළිවෙලින් කිලෝමීටර් 3.10 සහ මීටර් 16.0ක් වේ.

(ආ) ජාතික මහා මාර්ගය හැඳින්වෙන නිශ්චිත නාමය : ශ්‍රී මහා බෝධි පිවිසුම් ජාතික මහා මාර්ගය