



ශ්‍රී ලංකා ප්‍රජාතාන්ත්‍රික සමාජවාදී ජනරජයේ ගැසට් පත්‍රය

අති විශේෂ

අංක 1888/48 - 2014 නොවැම්බර් මස 14 වැනි සිකුරාදා - 2014.11.14

(රජයේ බලයපිට ප්‍රසිද්ධ කරන ලදී)

I වැනි කොටස: (I) වැනි ඡේදය - සාමාන්‍ය

රජයේ නිවේදන

2008 අංක 40 දරන ජාතික මංමාවත් පනත

8 වැනි වගන්තිය යටතේ නියමය

ආණ්ඩුක්‍රම ව්‍යවස්ථාවේ 44 (2) වන ව්‍යවස්ථාව සමග කියවිය යුතු 2008 අංක 40 දරන ජාතික මංමාවත් පනතේ 8(1) වන වගන්තියෙන් මා වෙත පැවරී ඇති බලතල ප්‍රකාර, ජනාධිපති, මහින්ද රාජපක්ෂ වන මා විසින්, මේ නියමය මගින් මේ නියමයේ උපලේඛනයේ දක්වා ඇති මාර්ගය, ජාතික මහා මාර්ගයක් විය යුතු බවට ප්‍රකාශ කරනු ලැබේ.

මහින්ද රාජපක්ෂ,
ජනාධිපති.

2014 නොවැම්බර් මස 04 වැනි දින,
කොළඹ දී ය.

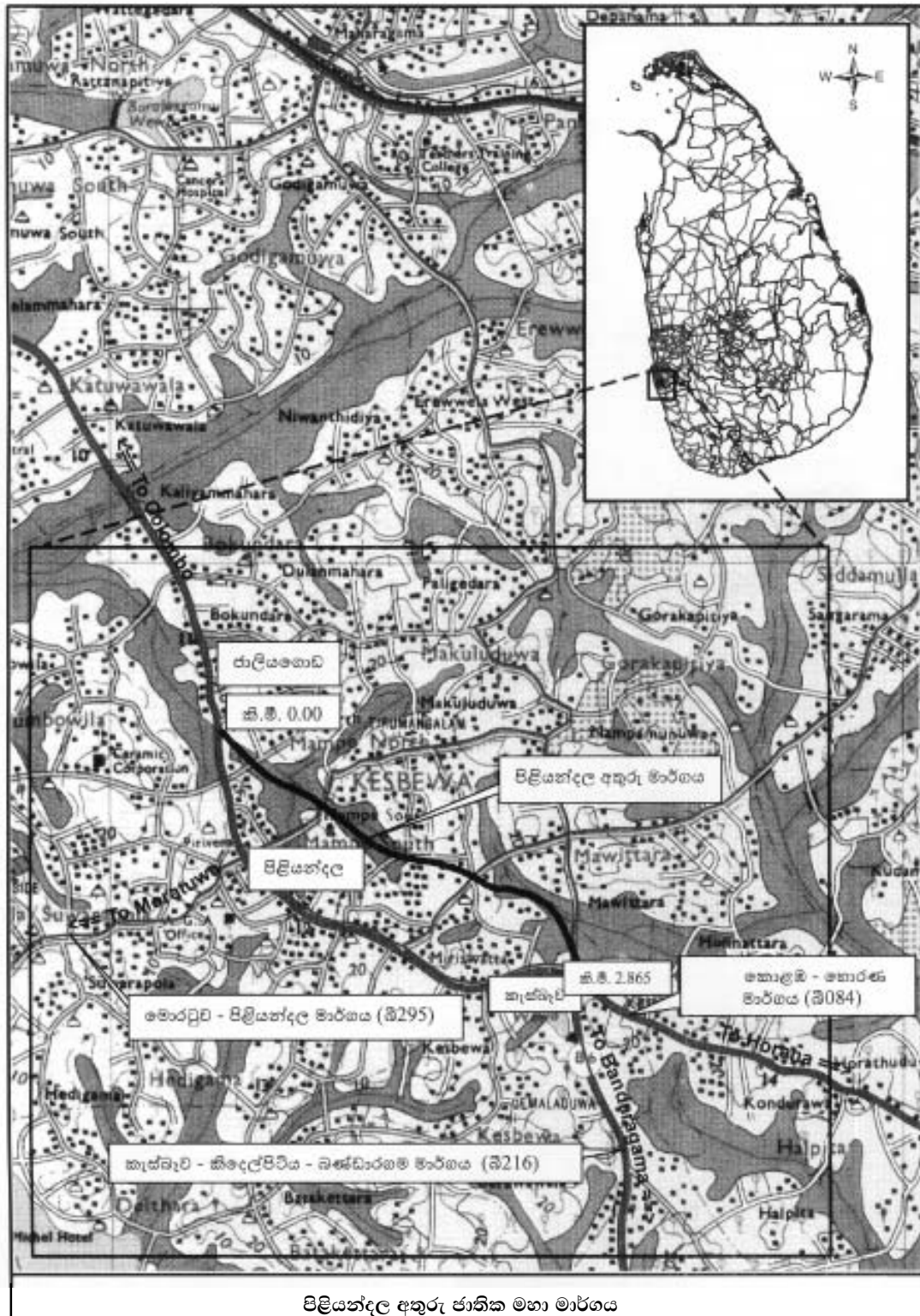
උපලේඛනය

මාර්ගයේ නම	කොටස (කි. මී.)	දක්වා
	සිට	
බස්නාහිර පළාත :		
1. පිළියන්දල අතුරු මාර්ගය පනතේ 10 වන වගන්තිය යටතේ අවශ්‍යතා (ඇමුණුම 1)	0.000	2.865



ଅବସ୍ଥା ୧

- (i) (1) පළාත : බස්නාහිර
(2) දිස්ත්‍රික්කය : කොළඹ



(ii) ජාතික මහා මාර්ගයේ මංසන්ධි :

අනු අංකය	මංසන්ධියේ නම	පිහිටීම කි.මී.	මංසන්ධියට සම්බන්ධිත මාර්ග හා එහි වර්ගය			
			වම		දකුණ	
			වර්ගය/ අයිතිය	පිවිසුම	වර්ගය/ අයිතිය	පිවිසුම
1	ජාලියගොඩ	0+000	ජා.ම.මා.	කොළඹ	ජා.ම.මා.	හොරණ
2	සිරිමංගල මාවත	0+280	ප්‍රා.ස.මා.	බෝකුන්දර	ප්‍රා.ස.මා.	නිවාස
3	මහරගම අන්තර් ඡේදනය	0+780	ජා.ම.මා.	පිළියන්දල	ජා.ම.මා.	මහරගම
4	විෂ්වකලා මාර්ගය	1+300	ප.ස.මා.	විෂ්වකලාව	ප.ස.මා.	පිළියන්දල
5	-	1+510	ප්‍රා.ස.මා.	නිවාස	ප්‍රා.ස.මා.	නිවාස
6	-	1+668	-	-	ප්‍රා.ස.මා.	නිවාස
7	කොට්ටාව අන්තර් ඡේදනය	1+860	ජා.ම.මා.	කොට්ටාව	ජා.ම.මා.	පිළියන්දල
8	ආවාස මාර්ගය	1+990	ප්‍රා.ස.මා.	කොට්ටාව මාර්ගය	ප්‍රා.ස.මා.	පිළියන්දල
9	මිහිඳු මාවත	2+640	ප්‍රා.ස.මා.	කොට්ටාව	-	-
10	කැස්බෑව	2+865	ජා.ම.මා.	හොරණ	ජා.ම.මා.	කොළඹ

වර්ගය :- ජා.ම.මා. = ජාතික මහා මාර්ග, ප.ස.මා. = පළාත් සභා මාර්ග, ප්‍රා.ස.මා. = ප්‍රාදේශීය සභා මාර්ග

(iii) ජාතික මහා මාර්ගයට පිවිසුම් විස්තර :

පිහිටීම (කි.මී.)	පිවිසුම සම්බන්ධිත පැත්ත	පිවිසුම් මතුපිට ස්වභාවය	පිවිසුම් ද්වාරයේ පළල (මීටර්)	මාර්ග පටයේ පළල (මීටර්)	මාර්ග පිවිසුමට හේතුව
0+280	ද.පැ.	ඇස්පෝල්ට්	30.0	6.6	පිළියන්දල - බෝකුන්දර මාර්ගයට පිවිසීමට
0+280	ව.පැ.	ඇස්පෝල්ට්	31.9	6.6	පිළියන්දල - බෝකුන්දර මාර්ගයට පිවිසීමට
0+422	ව.පැ.	බොරළු	4.0	4.0	පන්සලට පිවිසීමට
0+780	ද.පැ.	ඇස්පෝල්ට්	35.0	9.5	පිළියන්දල - මහරගම මාර්ගයට පිවිසීමට
0+780	ව.පැ.	ඇස්පෝල්ට්	35.0	9.5	පිළියන්දල - මහරගම මාර්ගයට පිවිසීමට
1+225	ව.පැ.	බොරළු	4.0	4.0	නිවසකට පිවිසීමට
1+245	ව.පැ.	බොරළු	4.0	4.0	නිවසකට පිවිසීමට
1+300	ද.පැ.	ඇස්පෝල්ට්	12.0	3.0	විෂ්වකලා මාර්ගයට පිවිසීමට (ප.ස.මා)
1+300	ව.පැ.	ඇස්පෝල්ට්	11.5	3.0	විෂ්වකලා මාර්ගයට පිවිසීමට (ප.ස.මා)
1+510	ද.පැ.	ඇස්පෝල්ට්	14.0	4.6	වනවත්ත මාර්ගයේ නිවාස වලට පිවිසීමට
1+510	ව.පැ.	ඇස්පෝල්ට්	13.5	4.1	වනවත්ත මාර්ගයේ නිවාස වලට පිවිසීමට
1+624	ද.පැ.	බොරළු	3.5	3.5	නිවසකට පිවිසීමට
1+642	ද.පැ.	බොරළු	3.0	3.0	නිවසකට පිවිසීමට
1+661	ද.පැ.	බොරළු	3.0	3.0	නිවසකට පිවිසීමට
1+668	ව.පැ.	ඇස්පෝල්ට්	16.1	5.8	ප්‍රබුද්ධ මාවතේ නිවාස වලට පිවිසීමට
1+680	ව.පැ.	බොරළු	2.0	2.0	නිවසකට පිවිසීමට
1+702	ද.පැ.	බොරළු	3.5	3.5	නිවසකට පිවිසීමට
1+708	ද.පැ.	බොරළු	4.5	4.5	නිවසකට යන මාර්ගයකට පිවිසීමට

පිහිටීම (කි.මී.)	පිවිසුම සම්බන්ධිත පැත්ත	පිවිසුම් මතුපිට ස්වභාවය	පිවිසුම් ද්වාරයේ පළල (මීටර්)	මාර්ග පළයේ පළල (මීටර්)	මාර්ග පිවිසුමට හේතුව
1+710	ව.පැ.	බොරළු	3.5	3.5	නිවසකට පිවිසීමට
1+716	ව.පැ.	බොරළු	3.0	3.0	නිවසකට පිවිසීමට
1+722	ද.පැ.	බොරළු	1.0	1.0	නිවසකට පිවිසීමට
1+733	ව.පැ.	බොරළු	4.0	4.0	නිවසකට පිවිසීමට
1+742	ව.පැ.	බොරළු	4.0	4.0	නිවසකට පිවිසීමට
1+745	ද.පැ.	බොරළු	3.5	3.5	නිවසකට පිවිසීමට
1+750	ද.පැ.	ඇස්පෝල්ට්	16.8	4.8	ප්‍රබුද්ධ මාවතේ නිවාස වලට පිවිසීමට
1+762	ව.පැ.	බොරළු	3.5	3.5	නිවසකට පිවිසීමට
1+765	ව.පැ.	බොරළු	3.0	3.0	නිවසකට පිවිසීමට
1+860	ද.පැ.	ඇස්පෝල්ට්	38.8	9.9	පිළියන්දල - කොට්ටාව මාර්ගයට පිවිසීමට
1+860	ව.පැ.	ඇස්පෝල්ට්	35.0	9.5	පිළියන්දල - කොට්ටාව මාර්ගයට පිවිසීමට
1+926	ද.පැ.	බොරළු	3.5	3.5	ඉඩමකට පිවිසීමට (ඉදිකරගෙන යන නිවසක්)
1+990	ද.පැ.	ඇස්පෝල්ට්	17.8	4.6	ආවාස මාර්ගයේ නිවාස වලට පිවිසීමට
1+990	ව.පැ.	ඇස්පෝල්ට්	19.5	4.6	ආවාස මාර්ගයේ නිවාස වලට පිවිසීමට
2+108	ද.පැ.	බොරළු	3.5	3.5	නිවසකට පිවිසීමට
2+111	ද.පැ.	බොරළු	3.5	3.5	නිවසකට පිවිසීමට
2+640	ව.පැ.	බොරළු	53.9	6.6	මිහිඳු මාවතට පිවිසීමට
2+661	ව.පැ.	බොරළු	3.5	3.5	නිවසකට පිවිසීමට
2+666	ව.පැ.	බොරළු	3.5	3.5	නිවසකට පිවිසීමට
2+670	ව.පැ.	බොරළු	3.5	3.5	නිවසකට පිවිසීමට
2+687	ව.පැ.	බොරළු	3.5	3.5	නිවසකට පිවිසීමට
2+697	ද.පැ.	මැකඩමි	4.0	4.0	MC මාර්ගයට පිවිසීමට
2+704	ව.පැ.	බොරළු	3.5	3.5	නිවසකට පිවිසීමට
2+728	ව.පැ.	බොරළු	3.5	3.5	නිවසකට පිවිසීමට
2+728	ද.පැ.	බොරළු	3.5	3.5	නිවසකට පිවිසීමට
2+788	ව.පැ.	බොරළු	3.5	3.5	නිවසකට යන මාර්ගයකට පිවිසීමට
2+798	ද.පැ.	බොරළු	3.5	3.5	නිවසකට පිවිසීමට
2+794	ව.පැ.	බොරළු	3.5	3.5	වාණිජ ගොඩනැගිල්ලකට පිවිසීමට
2+803	ද.පැ.	බොරළු	3.0	3.0	වාණිජ ඉඩමකට පිවිසීමට

(iv) ජාතික මහා මාර්ගයේ මාර්ග අංගෝපාංග :

(අ) බෝක්කු :

බෝක්කු වර්ගය	ගණන
හියුම් පයිප්ප	01
පෙට්ටි බෝක්කු	09

(අ) පාලම් :

අනු අංකය	පාලම් අංකය	පිහිටීම (කි.මී.)	ගඟේ / ජල මාර්ගයේ නම	පාලමේ දිග (මීටර්)	වර්ගය	මාර්ග පරාසයේ පළල (මීටර්)
1	පී 1/2	0+400	-	4.0	කොන්ක්‍රීට්	14.0
2	පී 1/3	0+540	-	4.0	කොන්ක්‍රීට්	14.0
3	පී 3/3	2+460	-	3.0	කොන්ක්‍රීට්	14.0
4	පී 3/4	2+620	-	4.0	කොන්ක්‍රීට්	14.0

(v) ජාතික මහා මාර්ගයේ දිග : කිලෝමීටර් 2.865 ක් වේ.

(vi) ජාතික මහා මාර්ගය දෙපස ඉදිකිරීම් වල සීමාව : ජාතික මහා මාර්ගයේ මැදි රේඛාවේ සිට මීටර් පහළොවක් (15m) දෙපසට

(ආ) ජාතික මහා මාර්ගය හැඳින්වෙන නිශ්චිත නාමය : පිළියන්දල අතුරු මාර්ගය

11-942/1

2008 අංක 40 දරන ජාතික මංමාවත් පනත

8 වැනි වගන්තිය යටතේ නියමය

ආණ්ඩුක්‍රම ව්‍යවස්ථාවේ 44 (2) වන ව්‍යවස්ථාව සමග කියවිය යුතු 2008 අංක 40 දරන ජාතික මංමාවත් පනතේ 8(1) වන වගන්තියෙන් මා වෙත පැවරී ඇති බලතල ප්‍රකාර, ජනාධිපති, මහින්ද රාජපක්ෂ වන මා විසින්, මේ නියමය මගින් මේ නියමයේ උපලේඛනයේ දක්වා ඇති මාර්ග, ජාතික මහා මාර්ගයක් විය යුතු බවට ප්‍රකාශ කරනු ලැබේ.

මහින්ද රාජපක්ෂ,
ජනාධිපති.

2014 නොවැම්බර් මස 04 වැනි දින,
කොළඹ දී ය.

උපලේඛනය

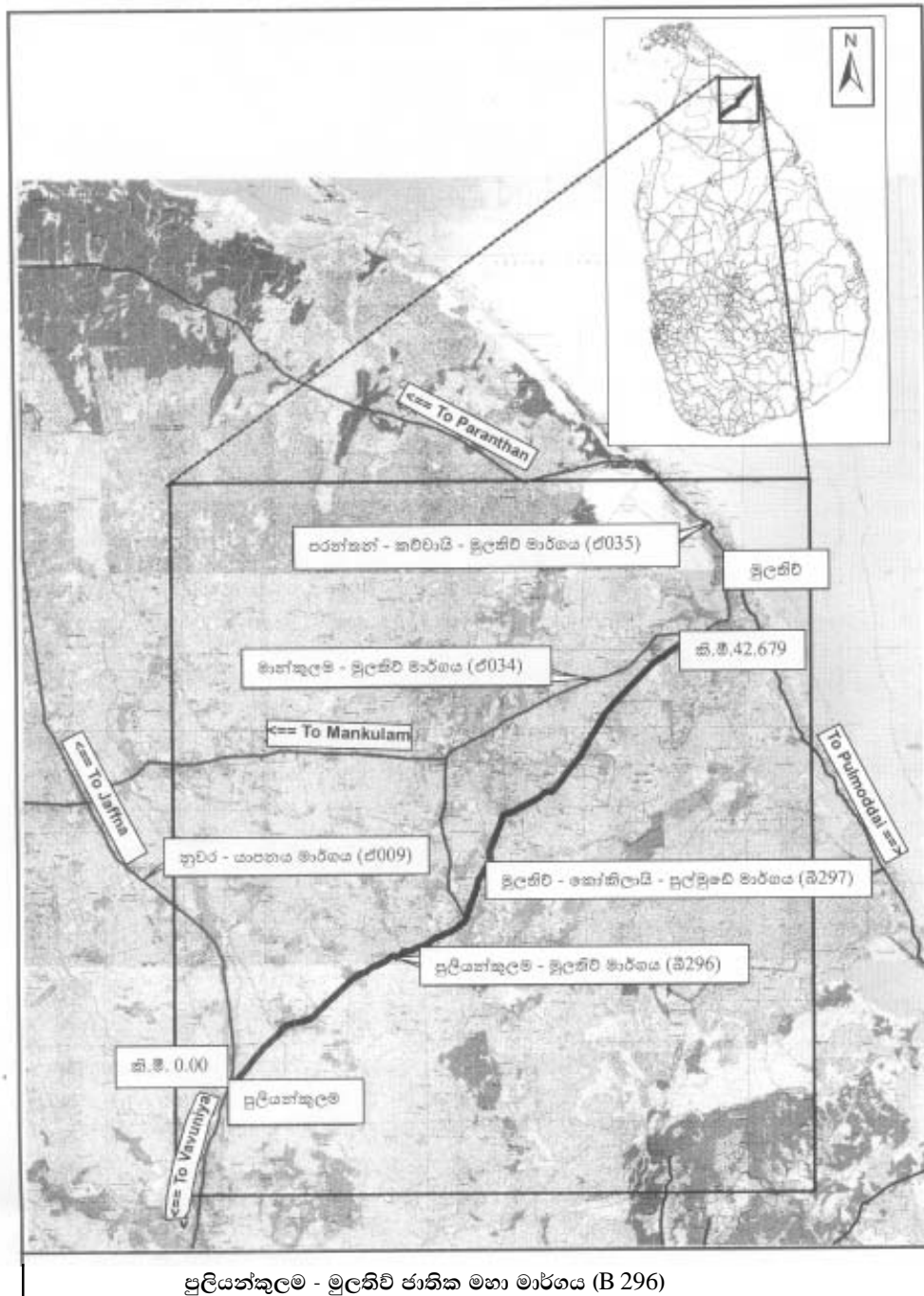
මාර්ගයේ නම	කොටස (කි. මී.)	දක්වා
	සිට	
උතුරු පළාත :		
1. පුළියන්කුලම - මුලතිව් මාර්ගය* පනතේ 10 වන වගන්තිය යටතේ අවශ්‍යතා (ඇමුණුම 1)	0.00	42.68
වයඹ පළාත :		
1. නයිනමඩම - ඉරණවිල - හලාවත මාර්ගය පනතේ 10 වන වගන්තිය යටතේ අවශ්‍යතා (ඇමුණුම 2)	0.00	31.66

* මෙම මාර්ගය ගැසට් කිරීමෙන් කලින් ප්‍රකාශිත අංක 561/5 හා 1989.06.06 දිනැති අති විශේෂ ගැසට් නිවේදනයේ අඩංගු ජාතික මහා මාර්ග ලෙස දක්වා ඇති උපලේඛනයේ උතුරු/නැගෙනහිර පළාත යටතේ “මුලතිව් - පුලියන්කුලම මාර්ගය, කි. මී. 7.24 සිට 49.07 දක්වා” ලෙස සඳහන් වගන්තිය අහෝසි වන අතර, එකී ජාතික මහා මාර්ගයේ නම “පුලියන්කුලම - මුලතිව් මාර්ගය” ලෙස සහ එම මාර්ග කොටස කි. මී. 0.00 සිට කි. මී. 42.68 දක්වා, ලෙස සංශෝධනය විය යුතු ය.

(අ) පුලියන්කුලම - මුලතිව් ජාතික මහා මාර්ගය සමන්විත ප්‍රදේශය නිශ්චිතව දැක්වෙන සැලැස්ම

- (i) (1) පළාත : උතුර
(2) දිස්ත්‍රික්කය : වවුනියාව සහ මුලතිව්

ඇමුණුම 1



(ii) ජාතික මහා මාර්ගයේ මංසන්ධි :

අනු අංකය	මංසන්ධියේ නම	පිහිටීම කි.මී.	මංසන්ධියට සම්බන්ධිත මාර්ග හා එහි වර්ගය			
			වම		දකුණ	
			වර්ගය/ අයිතිය	පිවිසුම	වර්ගය/ අයිතිය	පිවිසුම
1	පුලියන්කුලම	0+000	ජා.ම.මා.	යාපනය	ජා.ම.මා.	නුවර
2	සන්නසිපරන්නන්	5+500	ප්‍රා.ස.මා.	කාවචකොඩි	-	-
3	සින්නදම්පන්	5+700	-	-	ප්‍රා.ස.මා.	කනකරායන්කුලම්
4	මාතියමඩු	6+800	-	-	ප්‍රා.ස.මා.	අනන්තපුලියන්කුලම්
5	අනන්තපුලියන්කුලම්	7+000	-	-	ප්‍රා.ස.මා.	අනන්තපුලියන්කුලම්
6	සින්නපුචරාසන්කුලම්	8+900	-	-	ප්‍රා.ස.මා.	සින්නපුචරාසන්කුලම්
7	නයිතමඩු	10+500	ප්‍රා.ස.මා.	කනකරායන්කුලම්	ප.ස.මා.	අනන්තපුලියන්කුලම්
8	කුලවිසුඩාන්	14+400	ප.ස.මා.	කුලවිසුඩාන්	-	-
9	සිවනාකර්	17+400	ප්‍රා.ස.මා.	සිවනාකර්	-	-
10	සුඩුවෙන්තන්	17+900	ප්‍රා.ස.මා.	සුඩුවෙන්තන්	-	-
11	ඕලුමඩු	18+400	-	-	ප.ස.මා.	පදවිය
12	නැයුන්කෙර්නි	18+900	ජා.ම.මා.	ඔඩ්ඩුසුඩාන්	-	-
13	නාවලර් පාර	19+800	ප්‍රා.ස.මා.	ගම්මානය	-	-
14	සන්දන්කුලම්	20+000	ප්‍රා.ස.මා.	ආරම්කඩ්ඩෙයි	-	-
15	වලයිකොඩ්ඩා වීදිය	20+600	ප්‍රා.ස.මා.	වලයිකොඩ්ඩම්	-	-
16	කරදිප්පිලව්	21+000	ප්‍රා.ස.මා.	කරදිප්පිලව්	-	-
17	මාමඩු	22+100	-	-	ප්‍රා.ස.මා.	මාමඩු
18	පාලම්පාසි	23+000	-	-	ප්‍රා.ස.මා.	පාලම්පාසි
19	තන්දුවන්	23+200	-	-	ප්‍රා.ස.මා.	ගම්මානය
20	පන්දරකුලම්	23+300	ප්‍රා.ස.මා.	පන්දරකුලම්	-	-
21	තන්නිමුරිප්පු	24+800	ප්‍රා.ස.මා.	තන්නිමුරිප්පුකුලම්	-	-
22	කොඩලික්කල්ලු	25+700	ප්‍රා.ස.මා.	ඔඩ්ඩුසුඩාන්	-	-
23	තඩ්ඩමලෙයි	26+400	ප්‍රා.ස.මා.	පෙරිය ඉත්තිමාඩු	-	-
24	කලික්කාඩු	31+800	-	-	ප්‍රා.ස.මා.	කලික්කාඩු කුලම්
25	කට්පුරප්පුල්වේලි	40+100	ප්‍රා.ස.මා.	මුල්ලියවලෙයි	-	-
26	මාමෝලයි	41+800	ප්‍රා.ස.මා.	මුල්ලියවලෙයි	ප්‍රා.ස.මා.	මාමෝලයි
27	කනුක්කෙරනි	42+000	ප්‍රා.ස.මා.	මුල්ලියවලෙයි	ප්‍රා.ස.මා.	කනුක්කෙරනි
28	තන්නිරුටිරු මුලතිව්	42+680	ජා.ම.මා.	මාන්කුලම	ජා.ම.මා.	මුලතිව් නගරය

වර්ගය :- ජා.ම.මා. = ජාතික මහා මාර්ග, ප.ස.මා. = පළාත් සභා මාර්ග, ප්‍රා.ස.මා. = ප්‍රාදේශීය සභා මාර්ග

(iii) ජාතික මහා මාර්ගයේ මාර්ග අංගෝපාංග :

අ) බෝක්කු :

බෝක්කු වර්ගය	ගණන
හියුම් පයිප්ප	01
පෙට්ටි බෝක්කු	107

ආ) පාලම් :

අනු අංකය	පාලම් අංකය	පාලමේ නම	ගඟේ / ජල මාර්ගයේ නම	පාලමේ දිග (මීටර්)	වර්ගය	මාර්ග පර්යේෂණ (මීටර්)
1	5/3	පරන්තන් පාලම	කනකරායනාරු	19.0	කොන්ක්‍රීට්	7.0
2	5/3 ඒ	-	කනකරායනාරු	6.0	කොන්ක්‍රීට්	7.0
3	5/4	-	කනකරායනාරු	15.0	කොන්ක්‍රීට්	7.0
4	5/5	-	කනකරායනාරු	8.0	කොන්ක්‍රීට්	7.0
5	21/3	-	-	15.0	කොන්ක්‍රීට්	7.0

ඇ) වෙනත් අංගෝපාංග :

ඉදිකිරීම් අංගෝපාංග	දිග (මීටර්)	පිහිටීම (කි.මී.)
තනි කොන්ක්‍රීට් රැඳවුම් බැම්ම	520	0+650 සිට 1+000
වැරගැන්වූ කොන්ක්‍රීට් රැඳවුම් බැම්ම	72	18+850 සිට 18+890
අක්පා බිත්ති	280	25+820 සිට 25+960
ගොඩනැගූ කාණු	3550	17+380 සිට 18+960

ඈ) ජාතික ජලසම්පාදන හා ජලාපවහන මණ්ඩලය විසින් පාර හරහා යෙදූ නළ :

අනු අංකය	පිහිටීම (කි.මී.)
1	17+280
2	18+090
3	18+430
4	18+815
5	18+980

(iv) ජාතික මහා මාර්ගයේ දිග : කිලෝමීටර් 42.679 ක් වේ.

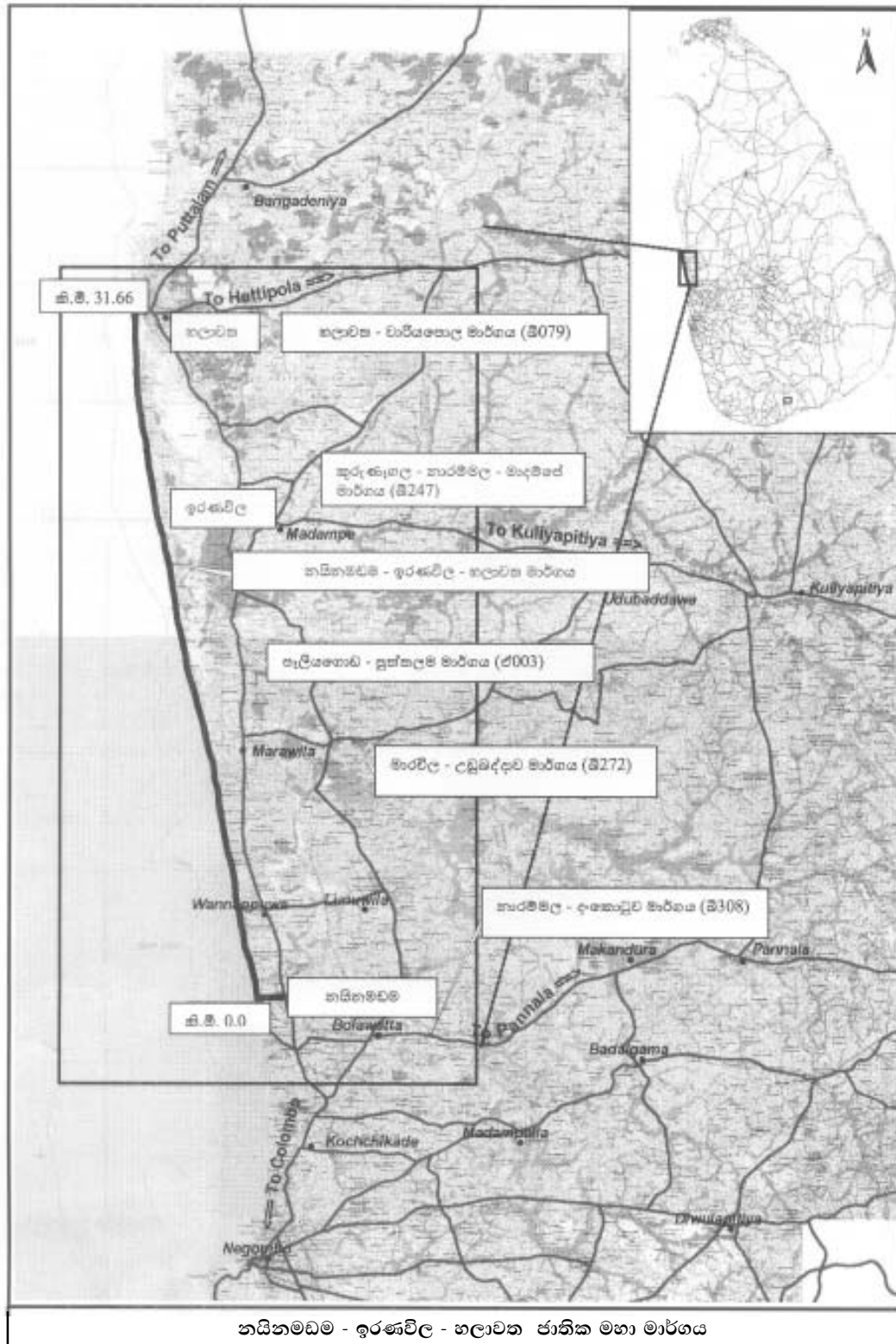
(v) ජාතික මහා මාර්ගය දෙපස ඉදිකිරීම් වල සීමාව : ජාතික මහා මාර්ගයේ මැද රේඛාවේ සිට මීටර් පහළොවක් (15m) දෙපසට

(ආ) ජාතික මහා මාර්ගය හැඳින්වෙන නිශ්චිත නාමය : පුලියන්කුලම - මුලතිව් ජාතික මහා මාර්ගය

(අ) නයිනමඩම - ඉරණවිල - හලාවත ජාතික මහා මාර්ගය සමන්විත ප්‍රදේශය නිශ්චිතව දැක්වෙන සැලැස්ම

- (i) (1) පළාත : වයඹ
(2) දිස්ත්‍රික්කය : පුත්තලම

ඇමුණුම 2



(ii) ජාතික මහා මාර්ගයේ මංසන්ධි :

අනු අංකය	මංසන්ධියේ නම	පිහිටීම කි.මී.	මංසන්ධියට සම්බන්ධිත මාර්ග හා එහි වර්ගය			
			වම		දකුණ	
			වර්ගය/ අයිතිය	පිවිසුම	වර්ගය/ අයිතිය	පිවිසුම
1	නයිතමඩම	0+000	ජා.ම.මා.	පැලියගොඩ	ජා.ම.මා.	පුත්තලම
2	-	13+860	-	-	ප්‍රා.ස.මා.	තල්විල
3	තෝඩුවාව	18+160	-	-	ප.ස.මා.	මහවැව
4	ඉරණවිල	23+360	-	-	පොද්ගලික	ඉරණවිල ඇමරිකානු හඬ මාර්ගය
5	හලාවත වෙළඳපොළ	31+660	ප.ස.මා.	මුහුදු වෙරළ මාර්ගය	ප.ස.මා.	පාලම් විදිය

වර්ගය :- ජා.ම.මා. = ජාතික මහා මාර්ග, ප.ස.මා. = පළාත් සභා මාර්ග, ප්‍රා.ස.මා. = ප්‍රාදේශීය සභා මාර්ග

(iv) ජාතික මහා මාර්ගයේ මාර්ග අංගෝපාංග :

(අ) බෝක්කු :

බෝක්කු වර්ගය	ගණන
හියුම් පයිප්ප	01
පෙට්ටි බෝක්කු	01

(ආ) පාලම් :

පාලම් අංකය	පාලමේ නම	ගඟේ/ජල මාර්ගයේ නම	පාලමේ දිග (මීටර්)	වර්ගය	මාර්ග පර්යේෂණ (මීටර්)
11/1	තෝඩුවාව	ලුණු මය	85.60	පෙරදි කොන්ක්‍රීට්	4.10

(v) ජාතික මහා මාර්ගයේ දිග : කිලෝමීටර් 31.66 ක් වේ.

(vi) ජාතික මහා මාර්ගය දෙපස ඉදිකිරීම් වල සීමාව : ජාතික මහා මාර්ගයේ මැද රේඛාවේ සිට මීටර් පහළොවක් (15m) දෙපසට

(ආ) ජාතික මහා මාර්ගය හැඳින්වෙන නිශ්චිත නාමය : නයිතමඩම - ඉරණවිල - හලාවත ජාතික මහා මාර්ගය