

# ශ්‍රී ලංකා ප්‍රජාතාන්ත්‍රික සමාජවාදී ජනරජයේ ගැසට් පත්‍රය

අති විශේෂ

## இலங்கைச் சனநாயக சோசலிசக் குடியரசு வர்த்தமானப் பத்திரிகை

### அதிவிசேஷமானது

අංක 1888/48 - 2014 නොවැම්බර් මස 14 වැනි සිකුරාදා - 2014.11.14  
1888/48 ஆம் இலக்கம் - 2014 ஆம் ஆண்டு நவம்பர் மாதம் 14 ஆந் திகதி வெள்ளிக்கிழமை

(அரசாங்கத்தின் அதிகாரத்துடன் பிரசுரிக்கப்பட்டது)

## பகுதி I : தொகுதி (I)- பொது

### அரசாங்க அறிவித்தல்கள்

2008 ஆம் ஆண்டின் 40 ஆம் இலக்க, தேசிய பொதுவழிகள் கட்டளைச் சட்டம்

8 ஆம் பிரிவின் கீழான கட்டளை

அரசியலமைப்பின் 44 (2) ஆம் உறுப்புரையுடன் சேர்த்து வாசிக்கப்படும் 2008 ஆம் ஆண்டின் 40 ஆம் இலக்க, தேசியப் பொதுவழிகள் கட்டளைச் சட்டத்தின் 8(1)ஆம் பிரிவினால் எனக்குறித்தாக்கப்பட்ட தத்துவங்களின் பயனைக் கொண்டு சனாதிபதி மஹிந்த ராஜபக்ஷ ஆகிய நான், இக்கட்டளை மூலம் இக்கட்டளைக்கான அட்டவணையில் குறித்துரைக்கப்பட்ட வீதிகளைத் தேசியப் பெருந்தெருக்களாக வெளிப்படுத்துகின்றேன்.

மஹிந்த ராஜபக்ஷ,  
சனாதிபதி.

கொழும்பு,  
2014, நவம்பர் 04.

### அட்டவணை

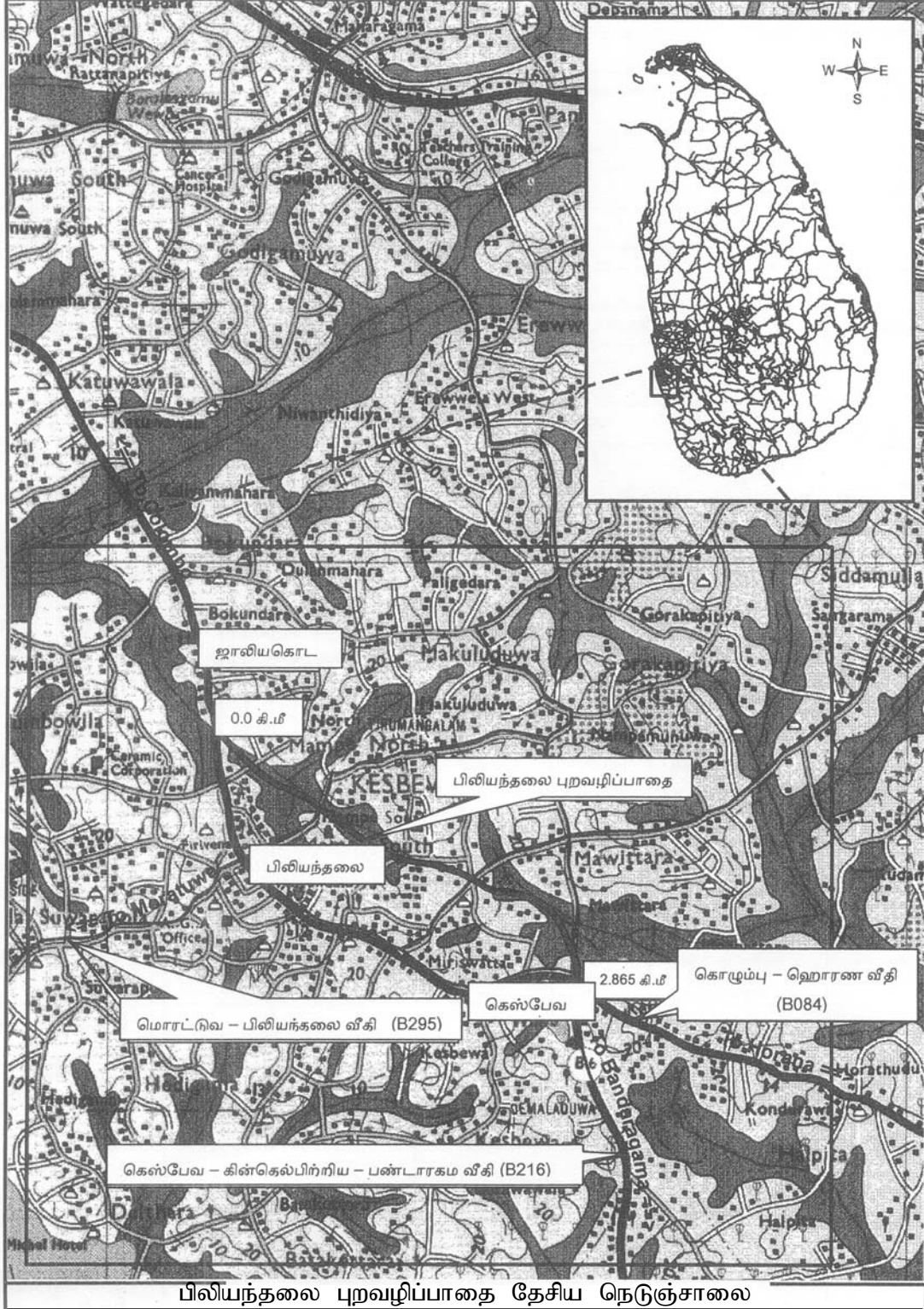
வீதியின் பெயர்	பிரிவு (கி.மீ.)	
	தொடக்கம்	வரை
மேல் மாகாணம் :		
1 பிலியந்தலை புறவழிப்பாதை பிரிவு (10) இன் கீழான தேவை (இணைப்பு 1)	0.000	2.865



## இணைப்பு 1

(அ) பிலியந்தலை புறவழிப்பாதை தேசிய நெடுஞ்சாலையின் காணி இடப்பரப்பினைக் குறித்துரைக்கின்ற வரைபடம் :

- (i) (1) மாகாணம் : மேல் மாகாணம்  
(2) மாவட்டம் : கொழும்பு



(ii) தேசிய நெடுஞ்சாலையின் சந்திகள் :

தொடர் இல.	சந்திகளின் பெயர்	நீளப்பாடு கி.மீ இல்	சந்தியில் தொடுக்கப்படும் வீதிகளும் மற்றும் வகையும்			
			இடது		வலது	
			வகை	தொடுப்பு	வகை	தொடுப்பு
1	ஜாலியகொட	0+000	தே.பெரு	கொழும்பு	தே.பெரு	ஹொராண
2	சிறிமங்கள மாவத்தை	0+280	பி.ச.வீ	போஹுந்தர	பி.ச.வீ	வீடுகள்
3	மஹரகம இடைவெட்டு	0+780	தே.பெரு	பிலியந்தலை	தே.பெரு	மஹரகம
4	விஷ்வகலா வீதி	1+300	மா.ச.வீ	விஷ்வகலா	மா.ச.வீ	பிலியந்தலை
5	-	1+510	பி.ச.வீ	வீடுகள்	பி.ச.வீ	வீடுகள்
6	-	1+668	-	-	பி.ச.வீ	வீடுகள்
7	கொட்டாவ இடைவெட்டு	1+860	தே.பெரு	கொட்டாவ	தே.பெரு	பிலியந்தலை
8	ஆவாச வீதி	1+990	பி.ச.வீ	கொட்டாவ வீதி	பி.ச.வீ	பிலியந்தலை
9	மீஹிந்து மாவத்தை	2+640	பி.ச.வீ	கொட்டாவ	-	-
10	கெஸ்பேவ	2+865	தே.பெரு	ஹொராண	தே.பெரு	கொழும்பு

வகை :- தே.பெரு = தேசியப் பெருந்தெரு ; மா.ச.வீ = மாகாண சபை வீதி ; பி.ச.வீ = பிரதேச சபை வீதி.

(iii) தேசிய நெடுஞ்சாலையின் அணுகுரை விபரங்கள் :

நீளப்பாடு கி.மீ இல்	வீதியின் பக்கம்	அணுகுகையின் மேற்பரப்பு வகை	அணுகுகை (மீ)	அகலம் (மீ)	அணுகுகையின் நோக்கம்
0+280	வலது பக்கம்	அஸ்போல்ட்	30.0	6.6	பிலியந்தலை – போஹுந்தர வீதிக்கான அணுகுகை
0+280	இடது பக்கம்	அஸ்போல்ட்	31.9	6.6	பிலியந்தலை – போஹுந்தர வீதிக்கான அணுகுகை
0+422	இடது பக்கம்	கிரவல்	4.0	4.0	கோயிலுக்கான அணுகுகை
0+780	வலது பக்கம்	அஸ்போல்ட்	35.0	9.5	பிலியந்தலை – மஹரகம் வீதிக்கான அணுகுகை
0+780	இடது பக்கம்	அஸ்போல்ட்	35.0	9.5	பிலியந்தலை – மஹரகம் வீதிக்கான அணுகுகை
1+225	இடது பக்கம்	கிரவல்	4.0	4.0	வீட்டிற்கான அணுகுகை
1+245	இடது பக்கம்	கிரவல்	4.0	4.0	வீட்டிற்கான அணுகுகை
1+300	வலது பக்கம்	அஸ்போல்ட்	12.0	3.0	விஷ்வகலா வீதிக்கான அணுகுகை (மா.ச.வீதி)
1+300	இடது பக்கம்	அஸ்போல்ட்	11.5	3.0	விஷ்வகலா வீதிக்கான அணுகுகை (மா.ச.வீதி)
1+510	வலது பக்கம்	அஸ்போல்ட்	14.0	4.6	வனவத்த வீதியின் வீடுகளுக்கான அணுகுகை
1+510	இடது பக்கம்	அஸ்போல்ட்	13.5	4.1	வனவத்த வீதியின் வீடுகளுக்கான அணுகுகை
1+624	வலது பக்கம்	கிரவல்	3.5	3.5	வீட்டிற்கான அணுகுகை
1+642	வலது பக்கம்	கிரவல்	3.0	3.0	வீட்டிற்கான அணுகுகை
1+661	வலது பக்கம்	கிரவல்	3.0	3.0	வீட்டிற்கான அணுகுகை



நீளப்பாடு கி.மீ இல்	வீதியின் பக்கம்	அணுகுகையின் மேற்பரப்பு வகை	அணுகுகை (மீ)	அகலம் (மீ)	அணுகுகையின் நோக்கம்
2+697	வலது பக்கம்	மெக்கடம்	4.0	4.0	எம்சி வீதிக்கான அணுகுகை
2+704	இடது பக்கம்	கிரவல்	3.5	3.5	வீட்டிற்கான அணுகுகை
2+728	இடது பக்கம்	கிரவல்	3.5	3.5	வீட்டிற்கான அணுகுகை
2+728	வலது பக்கம்	கிரவல்	3.5	3.5	வீட்டிற்கான அணுகுகை
2+788	இடது பக்கம்	கிரவல்	3.5	3.5	வீட்டு வீதிக்கான அணுகுகை
2+798	வலது பக்கம்	கிரவல்	3.5	3.5	வீட்டிற்கான அணுகுகை
2+794	இடது பக்கம்	கிரவல்	3.5	3.5	வர்த்தக கட்டிடத்திற்கான அணுகுகை
2+803	வலது பக்கம்	கிரவல்	3.0	3.0	வர்த்தக நிலத்திற்கான அணுகுகை

(iv) தேசிய நெடுஞ்சாலையின் வீதி ஆக்கக்கூறுகள் :

(அ) மதகுகள்

மதகுகளின் வகை	எண்ணிக்கை.
ஹியூம் குழாய்கள்	01
பெட்டி	09

(ஆ) பாலங்கள்

பாலத்தின் இல.	நீளப்பாடு கி.மீ இல்	ஆறு / ஓடையின் பெயர்	நீளம் (மீ)	வகை	வண்டிப்பாதையின் அகலம் (மீ)
P1/2	0+400	-	4.0	கொங்கிரீட்	14.0
P1/3	0+540	-	4.0	கொங்கிரீட்	14.0
P3/3	2+460	-	3.0	கொங்கிரீட்	14.0
P3/4	2+620	-	4.0	கொங்கிரீட்	14.0

(v) தேசிய நெடுஞ்சாலையின் நீளம் : 2.865 கி.மீ

(vi) தேசிய நெடுஞ்சாலைக்கு அருகில் கட்டிடம் அமைப்பதற்கான எல்லை : நெடுஞ்சாலையின் வண்டிப்பாதை மத்தியிலிருந்து பதினைந்து மீற்றர்கள் (15.00 மீ.)

(ஆ) தேசிய நெடுஞ்சாலை அடையாளங் காணப்படுகின்ற பெயர் : பிலியந்தலை புறவழிப்பாதை

**2008 ஆம் ஆண்டின் 40 ஆம் இலக்க, தேசிய பொதுவழிகள் கட்டளைச் சட்டம்**

8 ஆம் பிரிவின் கீழான கட்டளை

அரசியலமைப்பின் 44 (2) ஆம் உறுப்புரையுடன் சேர்த்து வாசிக்கப்படும் 2008 ஆம் ஆண்டின் 40 ஆம் இலக்க, தேசியப் பொதுவழிகள் கட்டளைச் சட்டத்தின் 8(1) ஆம் பிரிவினால் எனக்குறித்தாக்கப்பட்ட தத்துவங்களின் பயனைக் கொண்டு சனாதிபதி மஹிந்த ராஜபக்ஷ ஆகிய நான், இக்கட்டளை மூலம் இக்கட்டளைக்கான அட்டவணையில் குறித்துரைக்கப்பட்ட வீதிகளைத் தேசியப் பெருந்தெருக்களாக வெளிப்படுத்துகின்றேன்.

மஹிந்த ராஜபக்ஷ,  
சனாதிபதி.

கொழும்பு,  
2014, நவம்பர் 04.

**அட்டவணை**

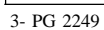
வீதியின் பெயர்		பிரிவு (கி.மீ)	
		தொடக்கம்	வரை
வட மாகாணம் :			
1	புளியங்குளம் – முல்லைத்தீவு வீதி * பிரிவு (10) இன் கீழான தேவை (இணைப்பு 1)	0.00	42.68
வடமேல் மாகாணம்:			
1	நயினாமடம – இரணவில் – சிலாபம் வீதி பிரிவு (10) இன் கீழான தேவை (இணைப்பு 2)	0.00	31.66

\* இந்த வர்த்தமானி அறிவித்தலின் பிரகாரம் முன்னர் பிரசுரிக்கப்பட்ட 1989.06.06 ஆந் திகதியிடப்பட்ட 561/5 ஆம் இலக்கமுடைய அதிவிசேட வர்த்தமானி அறிவித்தலில் தரப்பட்டுள்ள அட்டவணையில் வட மாகாணத்தின் கீழ் “புளியங்குளம் – முல்லைத்தீவு வீதி” யின் 7.24 கி.மீ இல் இருந்து 49.07 கி.மீ வரையிலான வீதிப்பகுதி தேசிய பெருந்தெரு ஆகுமெனப் பிரகடனப்படுத்தப்பட்ட அறிவித்தலானது இரத்துச் செய்யப்படுகின்றது. அவ்வறிவித்தலில் குறிப்பிடப்பட்ட அதே தேசியப் பெருவழியின் பெயர் “புளியங்குளம்– முல்லைத்தீவு வீதி” என திருத்தம் செய்யப்படுவதோடு அந்த புதிய வீதிப்பகுதியின் நீளம் 0.00 கி.மீ இல் இருந்து 42.68 கி.மீ வரை ஆகும்.

(அ) புதியவர்களும் – முல்லைத்தீவு தேசியப் பெருந்தெருவின் காணி இடப்பரப்பினைக் குறித்துரைக்கின்ற வரைபடம்

(i) (1) மாகாணம் : வட மாகாணம்

(2) மாவட்டம்: வவுனியா மற்றும் முல்லைத்தீவு



(ii) வீதியின் சந்திகள் :

சந்திகளின் பெயர்	நீளப்பாடு கி.மீ இல்	சந்தியில் தொடுக்கப்படும் வீதிகளும் மற்றும் வகையும்			
		இடது		வலது	
		வகை	தொடுப்பு	வகை	தொடுப்பு
1 புளியங்குளம்	0+000	தே.பெரு	யாழ்ப்பாணம்	தே.பெரு	கண்டி
2 சந்நாசிபரத்தன்	5+500	பி.ச.வீ	கச்சக்கொடி	-	-
3 சின்ன அடம்பன்	5+700	-	-	பி.ச.வீ	கனகராயன்குளம்
4 மதியாமடு	6+800	-	-	பி.ச.வீ	அனந்தற்புளியங்குளம்
5 அனந்தற்புளியங்குளம்	7+000	-	-	பி.ச.வீ	அனந்தற்புளியங்குளம்
6 சின்னபூவரசங்குளம்	8+900	-	-	பி.ச.வீ	சின்னபூவரசங்குளம்
7 நயினாமடு	10+500	பி.ச.வீ	கனகராயன்குளம்	மா.ச.வீ	அனந்தற்புளியங்குளம்
8 குளவிசுட்டான்	14+400	மா.ச.வீ	குளவிசுட்டான்	-	-
9 சிவநகர்	17+400	பி.ச.வீ	சிவநகர்	-	-
10 குடுவெந்தான்	17+900	பி.ச.வீ	குடுவெந்தான்	-	-
11 ஒலுமடு	18+400	-	-	மா.ச.வீ	பதவியா
12 நெடுங்கேணி	18+900	தே.பெரு	ஒட்டிசுட்டான்	-	-
13 நாவலர் வீதி	19+800	பி.ச.வீ	கிராமம்	-	-
14 சாந்தங்குளம்	20+000	பி.ச.வீ	ஆறாம் கட்டை	-	-
15 வாழைத்தோட்ட வீதி	20+600	பி.ச.வீ	வாழைத்தோட்டம்	-	-
16 கரடிப்பிளவு	21+000	பி.ச.வீ	கரடிப்பிளவு	-	-
17 மாமடு	22+100	-	-	பி.ச.வீ	மாமடு
18 பழம்பாசி	23+000	-	-	பி.ச.வீ	பழம்பாசி
19 தண்டுவான்	23+200	-	-	பி.ச.வீ	கிராமம்
20 பண்டாரக்குளம்	23+300	பி.ச.வீ	பண்டாரக்குளம்	-	-
21 தண்ணிமுறிப்பு	24+800	பி.ச.வீ	தண்ணிமுறிப்புக்குளம்	-	-
22 கோடாலிக்களஞ்	25+700	பி.ச.வீ	ஒட்டிசுட்டான்	-	-
23 தட்டாமலை	26+400	பி.ச.வீ	பெரிய இத்திமடு	-	-
24 கள்ளிக்காடு	31+800	-	-	பி.ச.வீ	கள்ளிக்காடு குளம்
25 கற்பூரப்புல்வெளி	40+100	பி.ச.வீ	முள்ளியவளை	-	-
26 மாமூலை	41+800	பி.ச.வீ	முள்ளியவளை	பி.ச.வீ	மாமூலை
27 கணுக்கேணி	42+000	பி.ச.வீ	முள்ளியவளை	பி.ச.வீ	கணுக்கேணி
28 தண்ணீருற்று - முல்லைத்தீவு	42+680	தே.பெரு	மாங்குளம்	தே.பெரு	முல்லைத்தீவு நகரம்

வகை :- தே.பெரு = தேசியப் பெருந்தெரு; மா.ச.வீ = மாகாண சபை வீதி ; பி.ச.வீ = பிரதேச சபை வீதி.

(iii) வீதி ஆக்கக்கூறுகள்:

(அ) மதகுக்கள் :

மதகுகளின் வகை	இல.
ஹியூம் குழாய்கள்	01
பெட்டி	107

(ஆ) பாலங்கள்

பாலத்தின் இல.	பாலத்தின் பெயர்	ஆறு/ஓடையின் பெயர்	நீளம் (மீ)	வகை	வாகனப்பாதையின் அகலம் (மீ)
5/3	பரந்தன் பாலம்	கனகராயனாறு	19.0	கொங்கிரீட்	7.0
5/3A	-	கனகராயனாறு	6.0	கொங்கிரீட்	7.0
5/4	-	கனகராயனாறு	15.0	கொங்கிரீட்	7.0
5/5	-	கனகராயனாறு	8.0	கொங்கிரீட்	7.0
21/3	-	-	15.0	கொங்கிரீட்	7.0



(இ) ஏனைய அமைப்புகள் :

அமைப்புகளின் வகை	நீளவு மீ.	நீளப்பாடு
வலியுறுத்தப்படாத கொங்கிநீட் தடுப்புச் சுவர்	520	0+ 650 இருந்து 1+000 வரையில்
வலியுறுத்தப்பட்ட கொங்கிநீட் தடுப்புச் சுவர்	72	18+ 850 இருந்து 18+890 வரையில்
சாய்வு அடிச்சுவர்	280	25+ 820 இருந்து 25+960 வரையில்
கட்டமைக்கப்பட்ட கால்வாய்	3550	17+ 380 இருந்து 18+960 வரையில்

(ஈ) தே.நீர்.வழ. மற்றும் வடி.சபையினால் அமைக்கப்பட்ட குழாய் கடவைகள்

இல.	நீளப்பாடு
1	17+280
2	18+090
3	18+430
4	18+815
5	18+980

(iv) தேசியப் பெருந்தெருவின் நீளம் : 42.679 கி.மீ

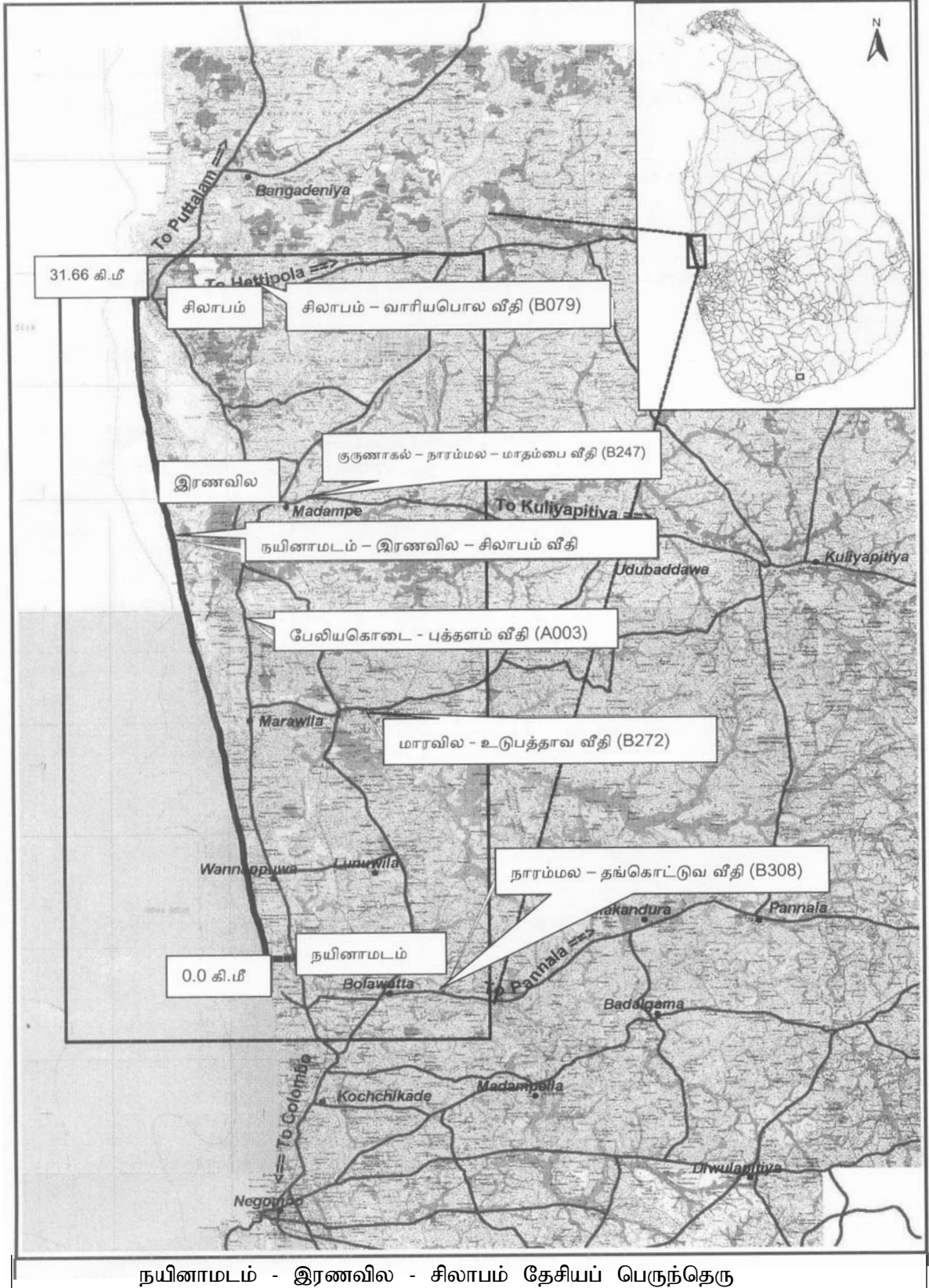
(v) தேசியப் பெருந்தெருவிற்கு அருகில் கட்டிடம் அமைப்பதற்கான எல்லை : பெருந்தெருவின் வாகனப்பாதை மத்தியிலிருந்து பதினைந்து மீற்றர்கள் (15.00 மீ.)

(ஆ) தேசியப் பெருந்தெரு அடையாளங் காணப்படுகின்ற பெயர் : புளியங்குளம் - முல்லைத்தீவு - தேசியப் பெருந்தெரு

## இணைப்பு 2

(அ) நயினாமடம் - இரணவில் - சிலாபம் தேசியப் பெருந்தெருவின் காணி இடப்பரப்பினைக் குறித்துரைக்கின்ற வரைபடம்

- (i) (1) மாகாணம் : வடமேல் மாகாணம்  
(2) மாவட்டம் : புத்தளம்



சந்திகளின் பெயர்	நீளப்பாடு கி.மீ இல்	சந்தியில் தொடுக்கப்படும் வீதிகளும் மற்றும் வகையும்			
		இடது		வலது	
		வகை	தொடுப்பு	வகை	தொடுப்பு
1 நயினாமடம்	0 + 000	தே.பெரு	பேலியகொடை	தே.பெரு	புத்தளம்
2	13 + 860	-	-	பி.ச.வீ	தல்வில
3 தொடுவாவ	18 + 160	-	-	மா.ச.வீ	மகாவெவ
4 இரணவில்	23 + 360	-	-	தனியார்	Iranawila Voice of America Road
5 சிலாபம் சந்தை	31 + 660	மா.ச.வீ	கடற்கரை வீதி	மா.ச.வீ	பால வீதி (Bridge Street)

(அ) மதகுக்கள்

மதகுகளின் வகை	இல.
ஹியூம் குழாய்கள்	1
பெட்டி	1

பாலத்தின் இல.	பாலத்தின் பெயர்	ஆறு/ஓடையின் பெயர்	நீளம் (மீ.)	வகை	வாகனப்பாதையின் அகலம் (மீ.)
11/1	தொடுவாவ	லுனு ஓயா	85.60	PSC	4.10

(ஆ) தேசியப் பெருந்தெரு அடையாளங் காணப்படுகின்ற பெயர்: நயினாமடம் – இரணவில் – சிலாபம் தேசியப் பெருந்தெரு