

# ශ්‍රී ලංකා ප්‍රජාතාන්ත්‍රික සමාජවාදී ජනරජයේ ගැසට් පත්‍රය

## අති විශේෂ

### இலங்கைச் சனநாயக சோசலிசக் குடியரசு வர்த்தமானப் பத்திரிகை

#### அதிவிசேஷமானது

අංක 1658/8 - 2010 ජුනි 14 වැනි සඳුදා - 2010.06.14  
1658/8 ஆம் இலக்கம் - 2010 ஆம் ஆண்டு யூன் மாதம் 14 ஆந்திகதி திங்கட்கிழமை

(අරසාங்கයේ අතිකාරයෙන් ප්‍රකාශයට පත්ව ඇත)

## பகுதி I : தொகுதி (I)- பொது

### அரசாங்க அறிவித்தல்கள்

2008 ஆம் ஆண்டின் 40 ஆம் இலக்க, தேசிய பொதுவழிகள் கட்டளைச் சட்டம்

8 ஆம் பிரிவின் கீழான கட்டளை

2008 ஆம் ஆண்டின் 40 ஆம் இலக்க, தேசிய பொதுவழிகள் கட்டளைச் சட்டத்தின் 8 (1) ஆம் பிரிவின் கீழ், எனக்களிக்கப்பட்ட அதிகாரத்தின் பிரகாரம் பதில் நெடுஞ்சாலைகள் அமைச்சர் நிர்மல கொத்தலாவல ஆகிய நான், இவ் அட்டவணையில் குறிப்பிடப்பட்டுள்ள வீதிகள் தேசிய நெடுஞ்சாலைகள் ஆகுமென பிரகடனம் செய்து இத்தால் கட்டளை இடுகிறேன்.

நிர்மல கொத்தலாவல (பா. உ.),  
பதில் நெடுஞ்சாலைகள் அமைச்சர்.

நெடுஞ்சாலைகள் அமைச்சு,  
9 ஆவது மாடி,  
“செஞ்சிற்பாய”,  
பத்தரமுல்லை,  
2010 யூன் 10.

அட்டவணை

வீதியின் பெயர்

பிரிவு (கி. மீ.)

தொடக்கம் வரை

வடமேல் மாகாணம் :

1. பத்துமுடியா - உடப்புல - ஆண்டிமுனை வீதி/  
பிரிவு (10) இன் கீழான தேவை - இணைப்பு 1

0.00. 9.23

மத்திய மாகாணம் :

1. தம்புள்ள - பசுமுன - சுலஹகவெல வீதி \* /  
பிரிவு (10) இன் கீழான தேவை - இணைப்பு 2

0.00 18.45

\* மத்திய மாகாணத்தின் கீழ் “0.00 கி. மீற்றரிலிருந்து 4.30 கி. மீற்றருக்கு தம்புல்ல - சுண்டலம் வீதி” தேசிய நெடுஞ்சாலைகள் என முன்னர் பிரகரிக்கப்பட்ட 10.10.2001 ஆந் திகதியிடப்பட்ட வர்த்தமானி இல. 1205/10 இன்படி குறிப்பிடப்பட்ட சரத்து, வர்த்தமானி இரத்துச் செய்யப்படும். இந்த தேசிய நெடுஞ்சாலையின் பெயர் “சுண்டல் குளத்திற்கு செல்லும் வீதி” என மாற்றப்படுவதோடு இந்த வீதிக்கான புதிய தொகுதியின் நிளம் 0.00 கி. மீற்றரிலிருந்து 0.80 கி. மீற்றர் வரையாகும்.

2A

I கொடுப : (I) லுதி ஸ்டீடீ - ஸ்டீ லுதி ஸ்டீடீ - ஸ்டீ லுதி ஸ்டீடீ - 2010.06.14

பகுதி I : தொகுதி (I) - இலங்கைச் சனநாயக சோசலிசக் குடியரசு வர்த்தமானப் பத்திரிகை - அதி விசேஷமானது - 2010.06.14

## அட்டவணை (தொடர்ச்சி)

வீதியின் பெயர்

பிரிவு (கி. மீ.)

தொடக்கம் வரை

## வடமத்திய மாகாணம் :

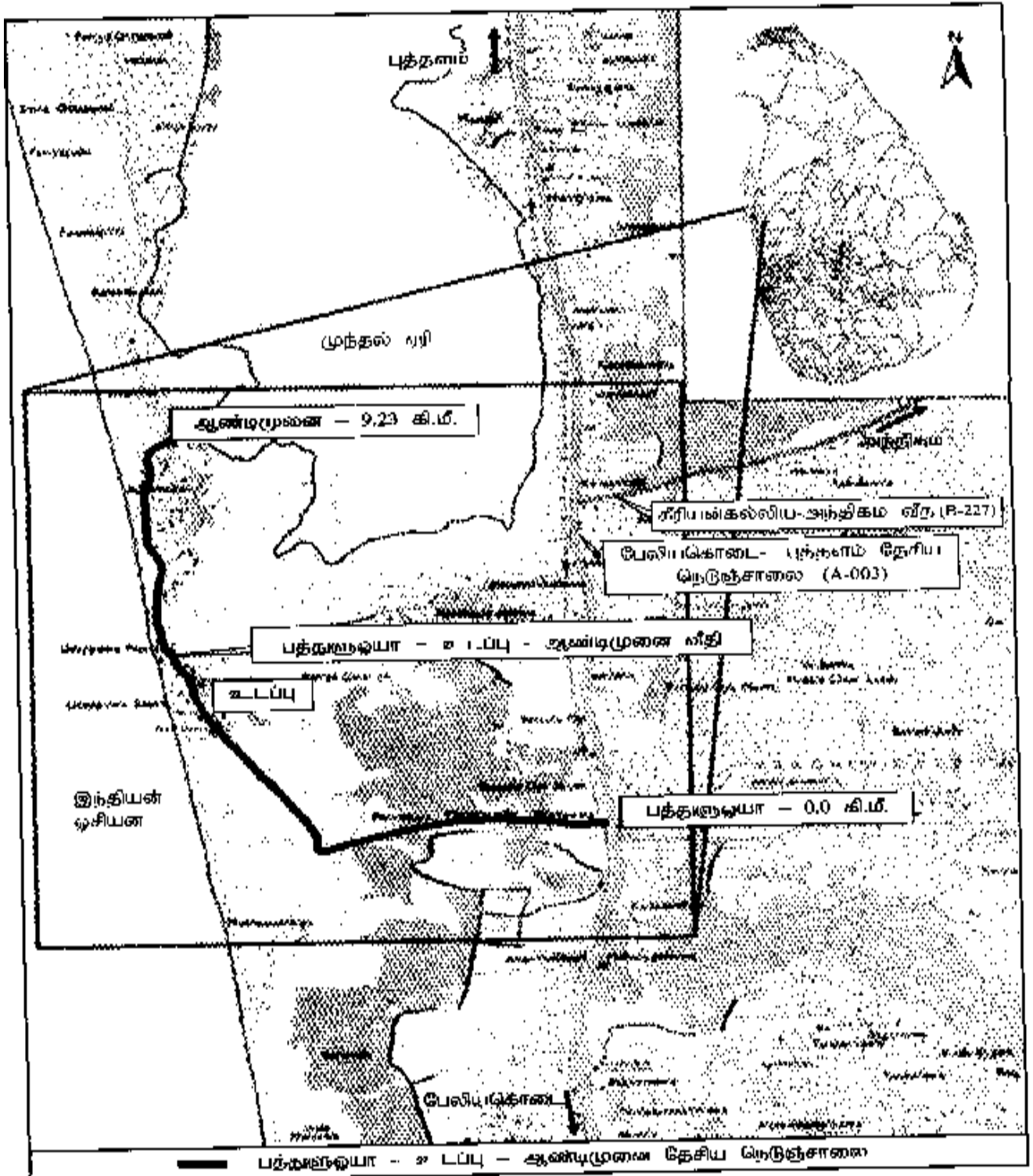
1. தம்புல்ல - பசுமுன சலஹசுவெல வீதி / பிரிவு (10) இன் கீழான தேவை- இணைப்பு - 3	18.45	32.48
2. நொச்சியாகம - குக்கு கட்டுவ வீதி / பிரிவு (10) இன் கீழான தேவை- இணைப்பு - 4	0.00	19.53
3. மின்னேரியா - சுல்லியா வீதி / பிரிவு (10) இன் கீழான தேவை- இணைப்பு - 5	0.00	14.54
4. சுளாவெவ - அவுக்கன வீதி பிரிவு (10) இன் கீழான தேவை - இணைப்பு - 6.	0.00	4.68

\* வடமத்திய மாகாணத்தின் கீழ் “0.00 கி.மீ.ற்றிலிருந்து 3.38 கி.மீ.ற்றருக்கு சுளாவெவ- அவுக்கன வீதி” தேசிய நெஞ்சாலைகள் என முன்னர் பிரிசுரிக்கப்பட்ட 06.06.1989 ஆந் திகதியிடப்பட்ட வர்த்தமானி இல. 561/5 இன்படி உட்பிரிவு சரத்து வர்த்தமானி இரத்துச் செய்யப்படும்.

## கிழக்கு மாகாணம் :

1. முள்ளிப்பொத்தான சூரன்கல் வீதி / பிரிவு (10) இன் கீழான தேவை- இணைப்பு - 7	0.00	14.00
2. சர்தபுர - சுன்னியா வீதி - / பிரிவு (10) இன் கீழான தேவை- இணைப்பு - 8	0.00	5.00
3. சுன்னியா - இலுப்பைக்குளம் வீதி / பிரிவு (10) இன் கீழான தேவை- இணைப்பு - 9	0.00	4.00

(i) மாகாணம் : வடமேல்  
(ii) மாவட்டம் : புத்தளம்















எஸ்/இல.	சந்தியின் பெயர்	சங்கிலித் தொடர் கி. மீ	மாதிரி/சந்திகளுக்கு இணைக்கப்பட்ட வீதிகளின் உடைமை			
			இடது		வலது	
			மாதிரி/சந்திகளுக்கு	செல்லும் வழிக்கு	மாதிரி / சந்திகளுக்கு	செல்லும் வழிக்கு
1.	(மாகாண எல்லை) **	18.450	-	-	-	-
2.	பசுமுனை	23.250	தே.நெ. *	கிரித்தலை	தே.நெ.	ஏலஹர
3.	சுலஹகவெல	32.480	தே.நெ.	பலேசும	தே. நெ.	ஏலஹர

மதஞ்சளின் மாதிரி	இல.
கியும் குழாய்கள்	28
பெட்டி	5

எஸ்/ இல.	பாலத்தின் இல.	பாலத்தின் பெயர்	ஆற்றின்/அருவியின் பெயர்	நீளம் (மீர்)	மாதிரி	வண்டிப்பாதை அகலம் (மீர்)
1.	22/4	ஜோதா எல பாலம்	ஜோதா எல	34.0	கொன்றிற்	7.7
2.	27/4	-	-	25.0	கொன்றிற்	7.7
3.	29/1	குமார எல பாலம் - 01	குமார எல	17.0	கொன்றிற்	7.7
4.	29/2	குமார எல பாலம் 02	குமார எல	116.2	கொன்றிற்	7.7
5.	30/1	-	-	9.6	கொன்றிற்	7.7

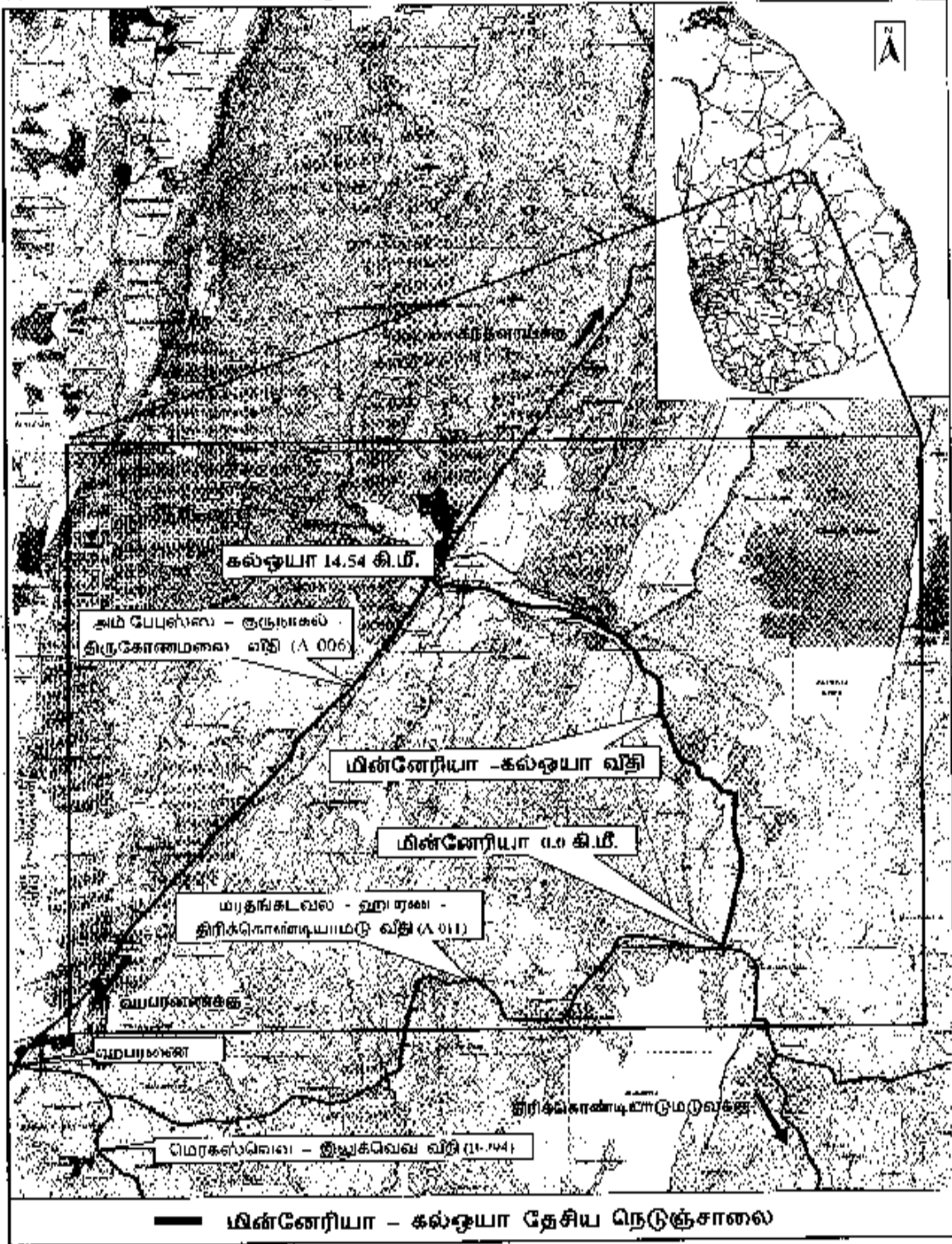
(vi) தேசிய நெடுஞ்சாலைகள் அறிமுகமாகும் பெயர் : தம்புல்ல - பசமுன - கலஹகவெல வீதி





**மின்னேரியா - கலுயா தேசிய நெடுஞ்சாஸலை குறிப்பிடும் நிலப்பரப்பின் திட்டப்படம்**

- (i) மாகாணம் : வடமத்தி  
(ii) மாவட்டம் : பொலன்னறுவ













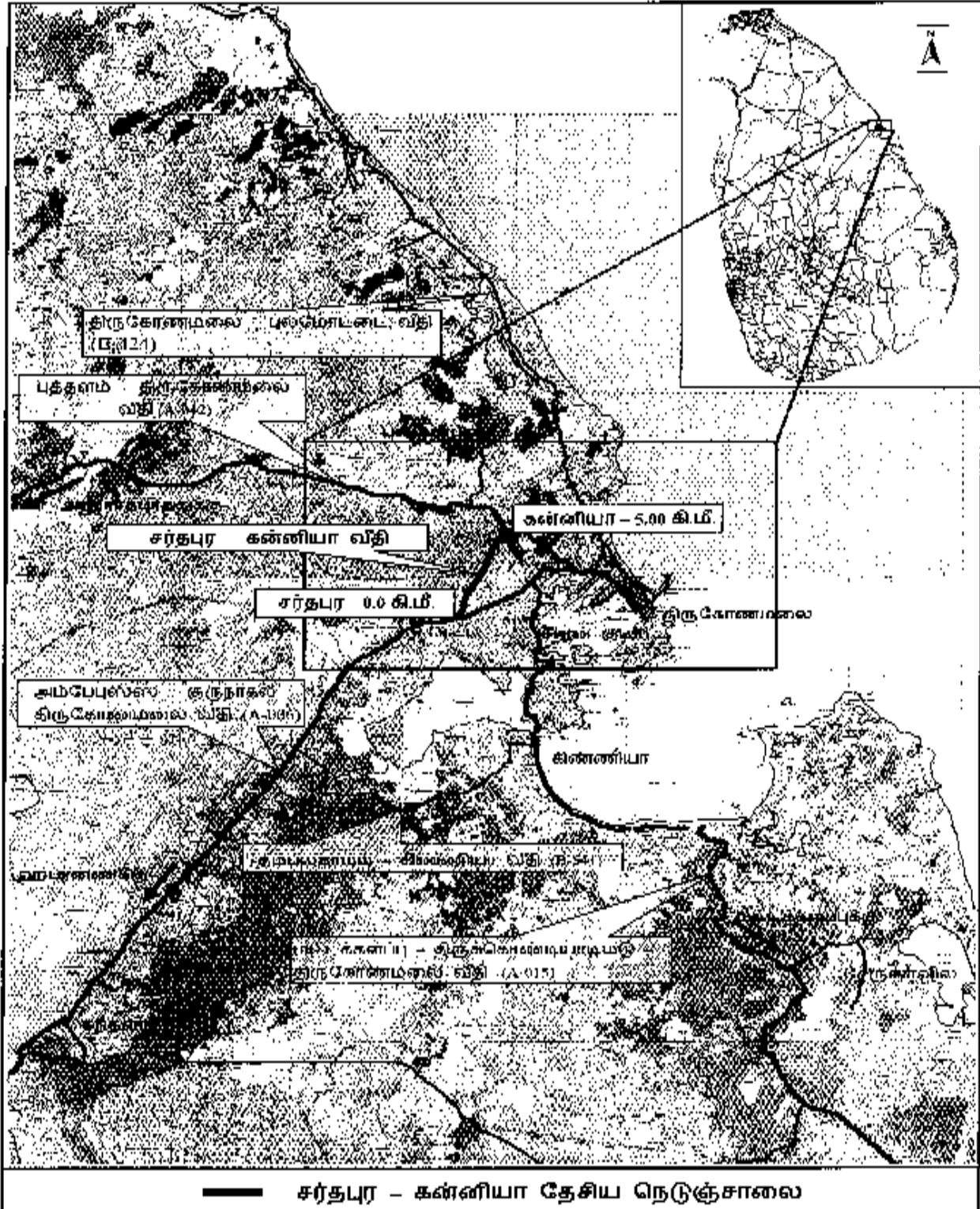




**ஸர்தபுர - லுன்னியா தேஸிய நெடுஞ்ஸாலைஸய லுறிப்பிடும் லிலப்பரப்பின் திட்டப்படம்**

(i) லாகாணம் : லிழக்கு

(ii) லாவட்டம் : திருகோணலலை







எஸ்/இல.	சந்தியின் பெயர்	சங்கிலித் தொடர் கி. மீ	மாதிரி/சந்திகளுக்கு இணைக்கப்பட்ட வீதிகளின் உடைமை			
			இடது			வலது
			மாதிரி/சந்திகளுக்கு	செல்லும் வழிக்கு	மாதிரி/சந்திகளுக்கு	செல்லும் வழிக்கு
1.	கன்னியா	0.000	தே. நெ*	அநுராதபுரம்	தே. நெ.	திருகோணமலை
2.	இலுப்பைக்குளம்	4.000	தே. நெ	புல்தோட்டை	தே. நெ *	திருகோணமலை

(iv) வீதி மூலங்கள் :

(ஏ) மதகுசுள் :

மதகுசனின் மாதிரி	இல.
கியும் குழாய்கள்	10

(பி) பாலங்கள் :

எஸ் இல.	பாலத்தின் இல.	பாலத்தின் பெயர்	ஆற்றின் அருவியின் பெயர்	நீலம் மீள்.	மாதிரி/ வண்டிப்பாதை அசலம் (மீள்)
1.	4/1	-	-	4.30	சொங்கிநீர் 5.30

(V) பாதையின் நீள அகலம் : முறையே 4.000 கி.மீ மற்றும் 15.0 மீ

(vi) தேசிய நெடுஞ்சாலைகள் அறிமுகமாகும் பெயர் : கன்னியா - இலுப்பைக்குளம் வீதி.